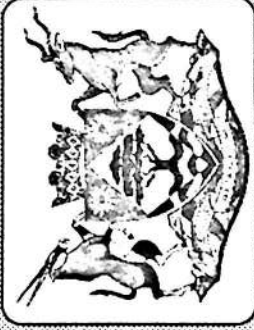


PROVINCE OF THE NORTHERN CAPE

PROFENSI YA KAPA-BOKONE



DIE PROVINSIE NOORD-KAAP

IPHONDO LOMNTLA-KAPA

EXTRAORDINARY • BUITENGEWONE

**Provincial Gazette
Kasete ya Profensi**

**iGazethi YePhondo
Provinsiale Koerant**

Selling Price • Verkoopprijs: R1,50
Other countries • Buitelands: R1,95

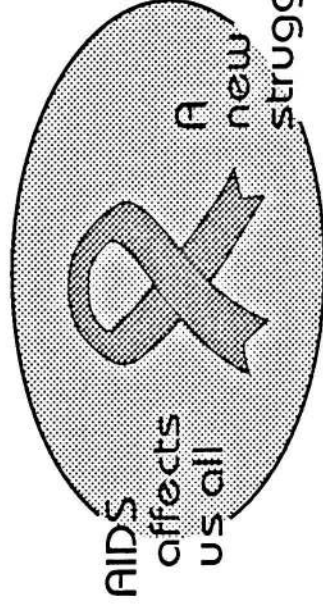
Vol. 7

**KIMBERLEY, 11 MAY 2000
MEI**

No. 469

Johns Hopkins Rare Library

We all have the power to prevent AIDS



**AIDS
HELPUNE**

0800 012 322

DEPARTMENT OF HEALTH

Prevention is the cure

CONTENTS • INHOUD

No.	Page No.	Gazette No.
GENERAL NOTICE • ALGEMENE KENNISGEWING		
38	Local Government: Municipal Structures Act (117/1998): Municipal Demarcation Board: Delimitation of municipal wards: Municipality: NC091	3 469
38	Wet op Plaaslike Regering: Munisipale Strukture (117/1998): Munisipale Afbakeningsraad: Afbakening van munisipale wyke: Munisipaliteit: NC091	6 469

GENERAL NOTICE ALGEMENE KENNISGEWING

NOTICE 38 OF 2000

MUNICIPAL DEMARCATION BOARD DELIMITATION OF MUNICIPAL WARDS IN TERMS OF THE LOCAL GOVERNMENT: MUNICIPAL STRUCTURES ACT, 1998

MUNICIPALITY : NC091

In terms of item 5 of Schedule 1 of the Local Government: Municipal Structures Act, 1998 (Act No.117 of 1998) the Municipal Demarcation Board hereby publishes its delimitation of wards for the above-mentioned municipality. Particulars of the delimitation are listed in the Schedule.

Any person aggrieved by a delimitation may within 14 days of publication of this notice submit objections in writing to:

The Municipal Demarcation Board
Private Bag X28
Hatfield
0028

Fax: 012-3422480

E-mail: msmdb@mwweb.co.za or rwmdb@mwweb.co.za or hmmdb@mwweb.co.za

SCHEDULE

In terms of section 18(3) of the Local Government: Municipal Structures Act, 1998 (Act 117 of 1998) the MEC for local government has determined that the municipal council consists of 53 councillors. After having consulted the Independent Electoral Commission, The Municipal Demarcation Board has delimited the municipality into 27 wards in terms of Schedule 1 of the Act.

The number of registered voters in each ward does not vary by more than fifteen percent from the norm. The norm was determined by dividing the total number of voters on the municipal segment of the national common voters roll, namely 97234 voters on 31 March 2000, by the number of wards in the municipality.

Map No. 1 indicating the outer boundary of Ward 1, consists of 3711 voters and comprises the following :

- Voting District 65440122 consisting of 2148 registered voters
- Portion of Voting District 65440256 consisting of 1563 registered voters

Map No. 2 indicating the outer boundary of Ward 2, consists of 3834 voters and comprises the following :

- Voting District 65440267 consisting of 3180 registered voters
- Portion of Voting District 65440256 consisting of 654 registered voters

Map No. 3 indicating the outer boundary of Ward 3, consists of 3118 voters and comprises the following :

- Voting District 65440021 consisting of 2208 registered voters
- Voting District 65440032 consisting of 910 registered voters

Map No. 4 indicating the outer boundary of Ward 4, consists of 3939 voters and comprises the following :

- Voting District 65440289 consisting of 1362 registered voters
- Voting District 65440290 consisting of 2121 registered voters
- Portion of Voting District 65440302 consisting of 456 registered voters

Map No. 5 indicating the outer boundary of Ward 5, consists of 3681 voters and comprises the following :

- Voting District 65440065 consisting of 2485 registered voters
- Portion of Voting District 65440054 consisting of 1196 registered voters

Map No. 6 indicating the outer boundary of Ward 6, consists of 3437 voters and comprises the following :

- Voting District 65440043 consisting of 2369 registered voters
- Portion of Voting District 65440054 consisting of 1068 registered voters

Map No. 7 indicating the outer boundary of Ward 7, consists of 4050 voters and comprises the following :

- Voting District 65440076 consisting of 2511 registered voters
- Portion of Voting District 65440087 consisting of 1539 registered voters

Map No. 8 indicating the outer boundary of Ward 8, consists of 3541 voters and comprises the following :

- Voting District 65440098 consisting of 3275 registered voters
- Portion of Voting District 65440087 consisting of 266 registered voters

Map No. 9 indicating the outer boundary of Ward 9, consists of 3869 voters and comprises the following :

- Voting District 65440111 consisting of 2208 registered voters
- Portion of Voting District 65440010 consisting of 1661 registered voters

Map No. 10 indicating the outer boundary of Ward 10, consists of 3405 voters and comprises the following :

- Voting District 65440144 consisting of 2952 registered voters
- Portion of Voting District 65440010 consisting of 453 registered voters

Map No. 11 indicating the outer boundary of Ward 11, consists of 3795 voters and comprises the following :

- Voting District 65440166 consisting of 2381 registered voters
- Portion of Voting District 65440155 consisting of 1414 registered voters

Map No. 12 indicating the outer boundary of Ward 12, consists of 3576 voters and comprises the following :

- Voting District 65440100 consisting of 2964 registered voters
- Portion of Voting District 65440155 consisting of 612 registered voters

Map No. 13 indicating the outer boundary of Ward 13, consists of 3795 voters and comprises the following :

- Voting District 65440133 consisting of 2657 registered voters
- Voting District 65440278 consisting of 1138 registered voters

Map No. 14 indicating the outer boundary of Ward 14, consists of 3734 voters and comprises the following :

- Voting District 65440324 consisting of 2033 registered voters
- Portion of Voting District 65440302 consisting of 1701 registered voters

Map No. 15 indicating the outer boundary of Ward 15, consists of 4047 voters and comprises the following :

- Voting District 65440188 consisting of 4047 registered voters

Map No. 16 indicating the outer boundary of Ward 16, consists of 3799 voters and comprises the following :

- Voting District 65440199 consisting of 2657 registered voters
- Portion of Voting District 65440201 consisting of 1142 registered voters

Map No. 17 indicating the outer boundary of Ward 17, consists of 3936 voters and comprises the following :

- Voting District 65440223 consisting of 2670 registered voters
- Portion of Voting District 65440201 consisting of 1266 registered voters

Map No. 18 indicating the outer boundary of Ward 18, consists of 3391 voters and comprises the following :

- Voting District 65440403 consisting of 434 registered voters
- Portion of Voting District 65440212 consisting of 2821 registered voters
- Portion of Voting District 65530166 consisting of 136 registered voters

Map No. 19 indicating the outer boundary of Ward 19, consists of 3565 voters and comprises the following :

- Voting District 65440177 consisting of 1912 registered voters
- Portion of Voting District 65440234 consisting of 1653 registered voters

Map No. 20 indicating the outer boundary of Ward 20, consists of 3120 voters and comprises the following :

- Voting District 65440245 consisting of 1624 registered voters
- Portion of Voting District 65440234 consisting of 1496 registered voters

Map No. 21 indicating the outer boundary of Ward 21, consists of 3525 voters and comprises the following :

- Voting District 65440313 consisting of 2286 registered voters
- Portion of Voting District 65440368 consisting of 1239 registered voters

Map No. 22 indicating the outer boundary of Ward 22, consists of 3489 voters and comprises the following :

- Voting District 65440380 consisting of 2633 registered voters
- Voting District 65440391 consisting of 856 registered voters

Map No. 23 indicating the outer boundary of Ward 23, consists of 3625 voters and comprises the following :

- Voting District 65440357 consisting of 2126 registered voters
- Portion of Voting District 65440346 consisting of 1499 registered voters

Map No. 24 indicating the outer boundary of Ward 24, consists of 3462 voters and comprises the following :

- Voting District 65440335 consisting of 2401 registered voters
- Portion of Voting District 65440346 consisting of 1061 registered voters

Map No. 25 indicating the outer boundary of Ward 25, consists of 3460 voters and comprises the following :

- Voting District 65440379 consisting of 2426 registered voters
- Portion of Voting District 65440368 consisting of 692 registered voters
- Portion of Voting District 65530133 consisting of 342 registered voters

Map No. 26 indicating the outer boundary of Ward 26, consists of 3068 voters and comprises the following :

- Voting District 65460012 consisting of 2460 registered voters
- Portion of Voting District 65530133 consisting of 456 registered voters
- Voting District 65530087 consisting of 152 registered voters

Map No. 27 indicating the outer boundary of Ward 27, consists of 3262 voters and comprises the following :

- Voting District 65530199 consisting of 118 registered voters
- Voting District 65460023 consisting of 2594 registered voters
- Portion of Voting District 65440212 consisting of 400 registered voters
- Portion of Voting District 65530166 consisting of 150 registered voters

KENNISGEWING 38 VAN 2000**MUNISIPALE AFBAKENINGSRAAD
AFBAKENING VAN MUNISIPALE WYKE INGEVOLGE DIE WET OP PLAASLIKE
REGERING: MUNISIPALE STRUKTURE, 1998
MUNISIPALITEIT : NC091**

Ingevolge Item 5 van Bylae 1 van die Wet op Plaaslike Regering: Munisipale Strukture, 1998 (Wet No. 117 van 1998) publiseer die Munisipale Afbakeningsraad hiermee sy afbakening van wyke vir die bogenaaamde munisipaliteit. Besonderhede van die wyke is gelys in die Skedule.

Enige persoon wat gegrief is deur 'n afbakening kan binne 14 dae na publikasie van hierdie kennisgewing skriftelike besware voorlê aan:

Die Munisipale Afbakeningsraad

Privaatsak X28

HATFIELD

0028

Faks: 012-3422480

E-pos: msmdb@mweb.co.za of rwmdb@mweb.co.za of hmdmb@mweb.co.za

SKEDULE

Ingevolge artikel 18(3) van die Wet op Plaaslike Regering: Munisipale Strukture, 1998 (Wet 117 van 1998) het die LUR vir plaaslike regering bepaal dat die munisipale raad bestaan uit 53 raadslede. Na oorlegpleging met die Onafhanklike Verkiesingskommissie het die Munisipale Afbakeningsraad die munisipaliteit in 27 wyke afgebaken ingevolge Bylae 1 van die Wet.

Die getal geregistreerde kiesers in elke wyk, wyk nie meer as vyftien persent van die norm af nie. Die norm is bepaal deur die getal geregistreerde kiesers op die munisipale segment van die nasionale gemeenskaplike kieserslys, naamlik 97234 kiesers op 31 Maart 2000, deur die getal wyke in die munisipaliteit te deel.

Kaart No. 1 dui die buitengrense van Wyk 1, aan waarin 3711 kiesers is en wat bestaan uit:

- Stemdistrrik 65440122 met 2148 geregistreerde kiesers
- 'n Gedeelte van Stemdistrrik 65440256 met 1563 geregistreerde kiesers

Kaart No. 2 dui die buitengrense van Wyk 2, aan waarin 3834 kiesers is en wat bestaan uit:

- Stemdistrrik 65440267 met 3180 geregistreerde kiesers
- 'n Gedeelte van Stemdistrrik 65440256 met 654 geregistreerde kiesers

Kaart No. 3 dui die buitengrense van Wyk 3, aan waarin 3118 kiesers is en wat bestaan uit:

- Stemdistrrik 65440021 met 2208 geregistreerde kiesers
- Stemdistrrik 65440032 met 910 geregistreerde kiesers

Kaart No. 4 dui die buitengrense van Wyk 4, aan waarin 3939 kiesers is en wat bestaan uit:

- Stemdistrrik 65440289 met 1362 geregistreerde kiesers
- Stemdistrrik 65440290 met 2121 geregistreerde kiesers

Kaart No. 5 dui die buitengrense van Wyk 5, aan waarin 3681 kiesers is en wat bestaan uit:

- Stemdistrrik 65440065 met 2485 geregistreerde kiesers
- 'n Gedeelte van Stemdistrrik 65440054 met 1196 geregistreerde kiesers

Kaart No. 6 dui die buitengrense van Wyk 6, aan waarin 3437 kiesers is en wat bestaan uit:

- Stemdistrrik 65440043 met 2369 geregistreerde kiesers
- 'n Gedeelte van Stemdistrrik 65440054 met 1068 geregistreerde kiesers

Kaart No. 7 dui die buitengrense van Wyk 7, aan waarin 4050 kiesers is en wat bestaan uit:

- Stemdistrrik 65440076 met 2511 geregistreerde kiesers
- 'n Gedeelte van Stemdistrrik 65440087 met 1539 geregistreerde kiesers

Kaart No. 8 dui die buitegreense van Wyk 8, aan waarin 3541 kiesers is en wat bestaan uit:

- Stemdistrrik 65440098 met 3275 geregistreeerde kiesers
- 'n Gedeelte van Stemdistrrik 65440087 met 266 geregistreeerde kiesers

Kaart No. 9 dui die buitegreense van Wyk 9, aan waarin 3869 kiesers is en wat bestaan uit:

- Stemdistrrik 65440111 met 2208 geregistreeerde kiesers
- 'n Gedeelte van Stemdistrrik 65440010 met 1661 geregistreeerde kiesers

Kaart No. 10 dui die buitegreense van Wyk 10, aan waarin 3405 kiesers is en wat bestaan uit:

- Stemdistrrik 65440144 met 2952 geregistreeerde kiesers
- 'n Gedeelte van Stemdistrrik 65440010 met 453 geregistreeerde kiesers

Kaart No. 11 dui die buitegreense van Wyk 11, aan waarin 3795 kiesers is en wat bestaan uit:

- Stemdistrrik 65440166 met 2381 geregistreeerde kiesers
- 'n Gedeelte van Stemdistrrik 65440155 met 1414 geregistreeerde kiesers

Kaart No. 12 dui die buitegreense van Wyk 12, aan waarin 3576 kiesers is en wat bestaan uit:

- Stemdistrrik 65440100 met 2964 geregistreeerde kiesers
- 'n Gedeelte van Stemdistrrik 65440155 met 612 geregistreeerde kiesers

Kaart No. 13 dui die buitegreense van Wyk 13, aan waarin 3795 kiesers is en wat bestaan uit:

- Stemdistrrik 65440133 met 2657 geregistreeerde kiesers
- Stemdistrrik 65440278 met 1138 geregistreeerde kiesers

Kaart No. 14 dui die buitegreense van Wyk 14, aan waarin 3734 kiesers is en wat bestaan uit:

- Stemdistrrik 65440324 met 2033 geregistreeerde kiesers
- 'n Gedeelte van Stemdistrrik 65440302 met 1701 geregistreeerde kiesers

Kaart No. 15 dui die buitegreense van Wyk 15, aan waarin 4047 kiesers is en wat bestaan uit:

- Stemdistrrik 65440188 met 4047 geregistreeerde kiesers

Kaart No. 16 dui die buitegreense van Wyk 16, aan waarin 3799 kiesers is en wat bestaan uit:

- Stemdistrrik 65440199 met 2657 geregistreeerde kiesers

Kaart No. 17 dui die buitegreense van Wyk 17, aan waarin 3936 kiesers is en wat bestaan uit:

- 'n Gedeelte van Stemdistrrik 65440201 met 1142 geregistreeerde kiesers
- Stemdistrrik 65440223 met 2670 geregistreeerde kiesers

Kaart No. 18 dui die buitegreense van Wyk 18, aan waarin 3391 kiesers is en wat bestaan uit:

- 'n Gedeelte van Stemdistrrik 65440201 met 1266 geregistreeerde kiesers
- Stemdistrrik 65440403 met 434 geregistreeerde kiesers

Kaart No. 19 dui die buitegreense van Wyk 19, aan waarin 3565 kiesers is en wat bestaan uit:

- 'n Gedeelte van Stemdistrrik 65440212 met 2821 geregistreeerde kiesers
- 'n Gedeelte van Stemdistrrik 65530166 met 136 geregistreeerde kiesers

Kaart No. 20 dui die buitegreense van Wyk 20, aan waarin 3120 kiesers is en wat bestaan uit:

- Stemdistrrik 65440177 met 1912 geregistreeerde kiesers
- 'n Gedeelte van Stemdistrrik 65440234 met 1653 geregistreeerde kiesers

Kaart No. 21 dui die buitegreense van Wyk 21, aan waarin 3525 kiesers is en wat bestaan uit:

- Stemdistrrik 65440245 met 1624 geregistreeerde kiesers
- 'n Gedeelte van Stemdistrrik 65440234 met 1496 geregistreeerde kiesers

Kaart No. 22 dui die buitegreense van Wyk 22, aan waarin 3489 kiesers is en wat bestaan uit:

- Stemdistrrik 65440313 met 2286 geregistreeerde kiesers
- 'n Gedeelte van Stemdistrrik 65440368 met 1239 geregistreeerde kiesers

Kaart No. 23 dui die buitegreense van Wyk 23, aan waarin 3489 kiesers is en wat bestaan uit:

- Stemdistrrik 65440380 met 2633 geregistreeerde kiesers
- Stemdistrrik 65440391 met 856 geregistreeerde kiesers

Kaart No. 23 dui die buitengrense van Wyk 23, aan waarin 3625 kiesers is en wat bestaan uit:

- Stemdistrik 65440357 met 2126 geregistreerde kiesers
- 'n Gedeelte van Stemdistrik 65440346 met 1499 geregistreerde kiesers

Kaart No. 24 dui die buitengrense van Wyk 24, aan waarin 3462 kiesers is en wat bestaan uit:

- Stemdistrik 65440335 met 2401 geregistreerde kiesers
- 'n Gedeelte van Stemdistrik 65440346 met 1061 geregistreerde kiesers

Kaart No. 25 dui die buitengrense van Wyk 25, aan waarin 3460 kiesers is en wat bestaan uit:

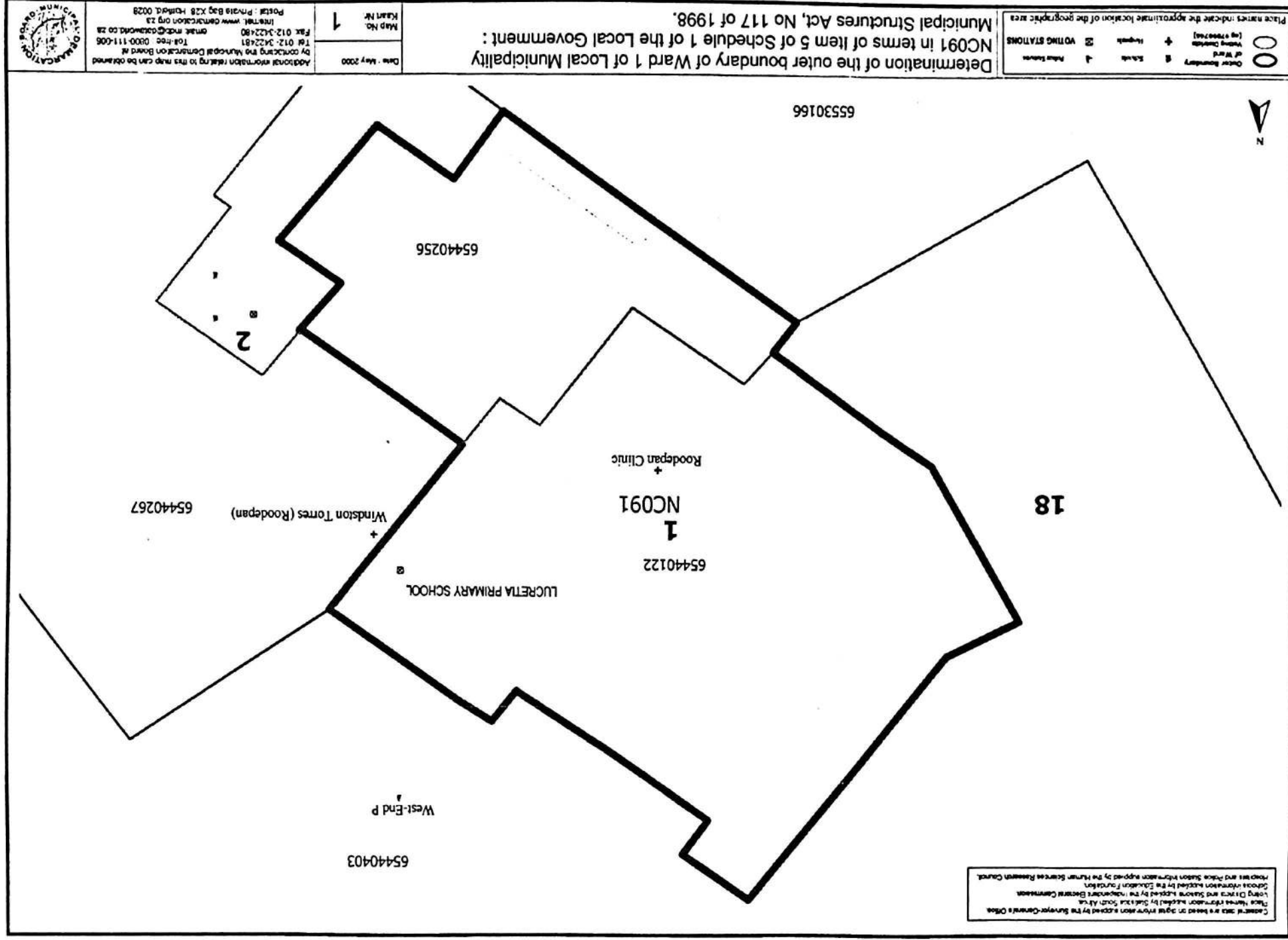
- Stemdistrik 65440379 met 2426 geregistreerde kiesers
- 'n Gedeelte van Stemdistrik 65440368 met 692 geregistreerde kiesers
- 'n Gedeelte van Stemdistrik 65530133 met 342 geregistreerde kiesers

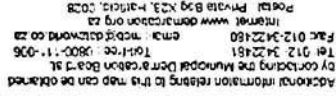
Kaart No. 26 dui die buitengrense van Wyk 26, aan waarin 3068 kiesers is en wat bestaan uit:

- Stemdistrik 65460012 met 2460 geregistreerde kiesers
- 'n Gedeelte van Stemdistrik 65530133 met 456 geregistreerde kiesers
- Stemdistrik 65530087 met 152 geregistreerde kiesers

Kaart No. 27 dui die buitengrense van Wyk 27, aan waarin 3262 kiesers is en wat bestaan uit:

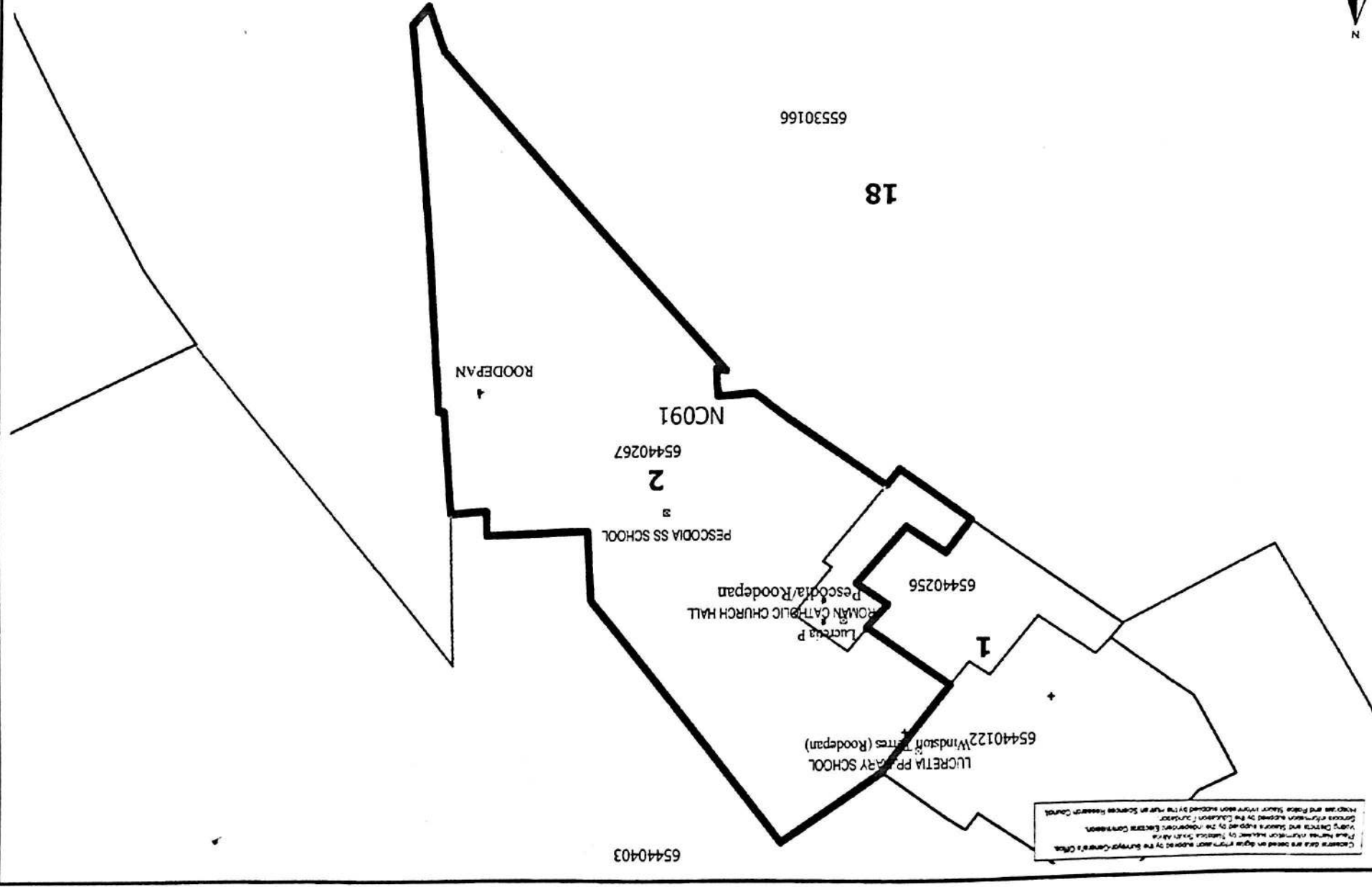
- Stemdistrik 65530199 met 118 geregistreerde kiesers
- Stemdistrik 65460023 met 2594 geregistreerde kiesers
- 'n Gedeelte van Stemdistrik 65440212 met 400 geregistreerde kiesers
- 'n Gedeelte van Stemdistrik 65530166 met 150 geregistreerde kiesers

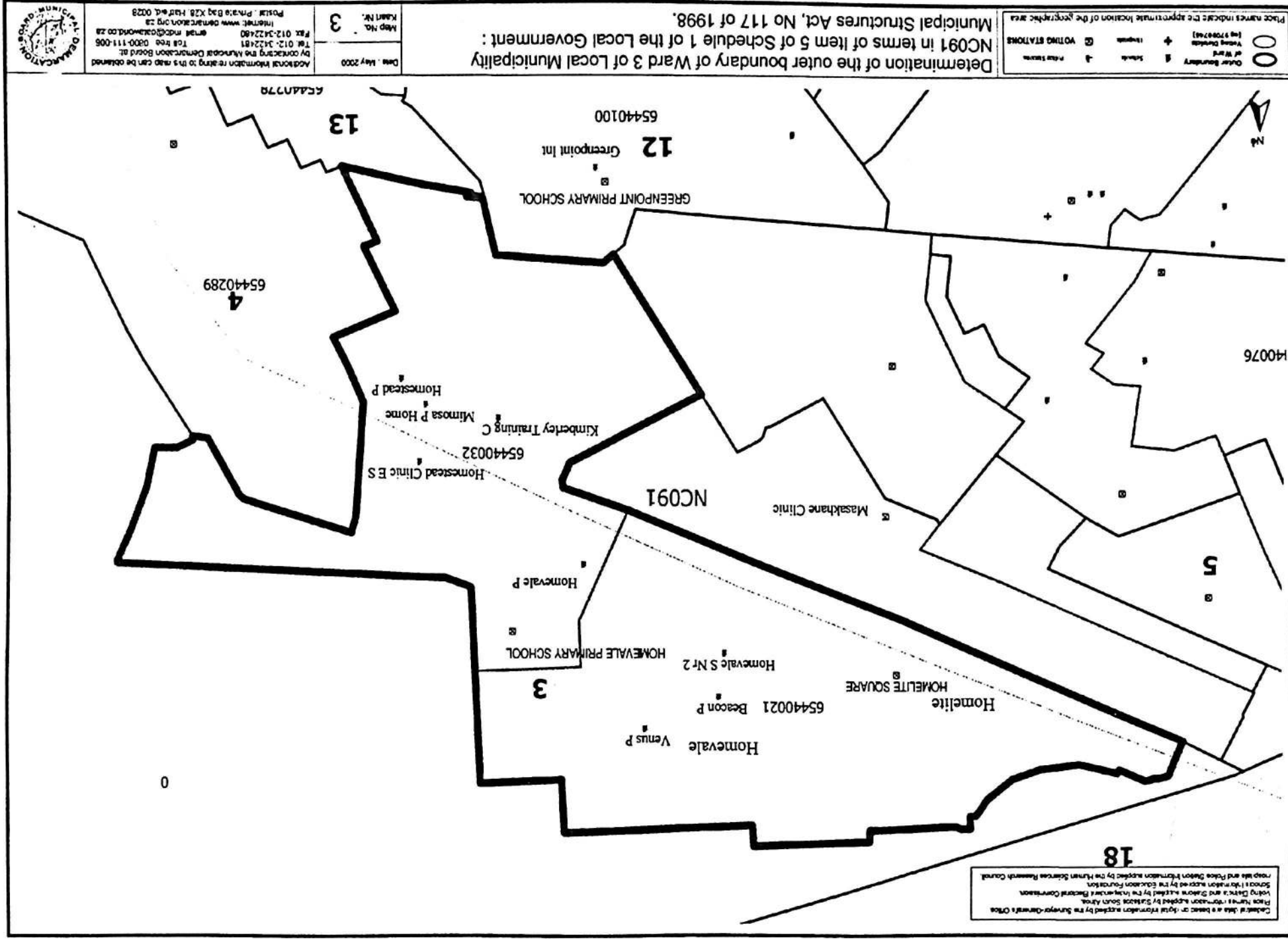




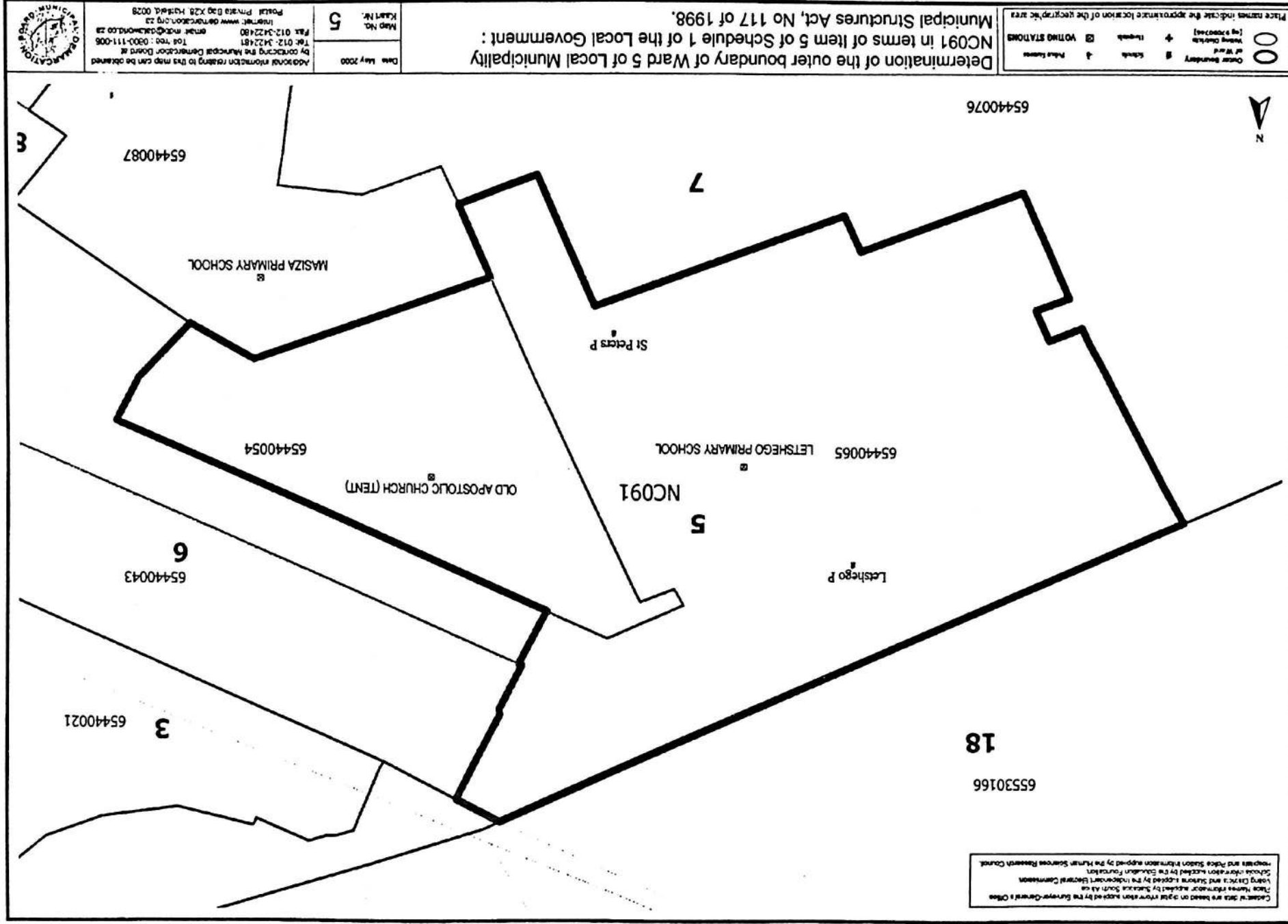
Determination of the outer boundary of Ward 2 of Local Municipality NC091 in terms of Item 5 of Schedule 1 of the Local Government : Municipal Structures Act, No 117 of 1998.

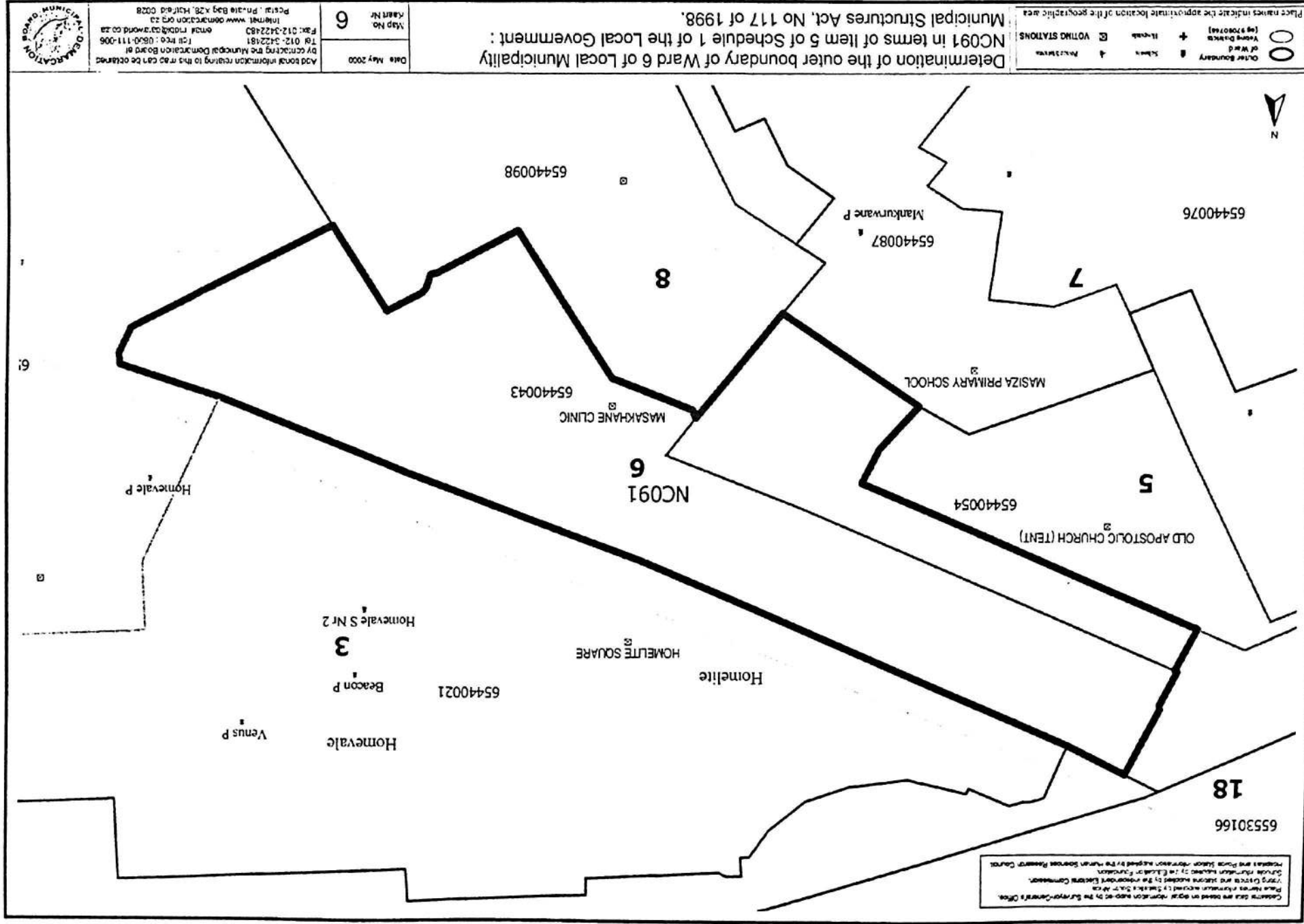
Place names indicate the approximate location of the geographic area

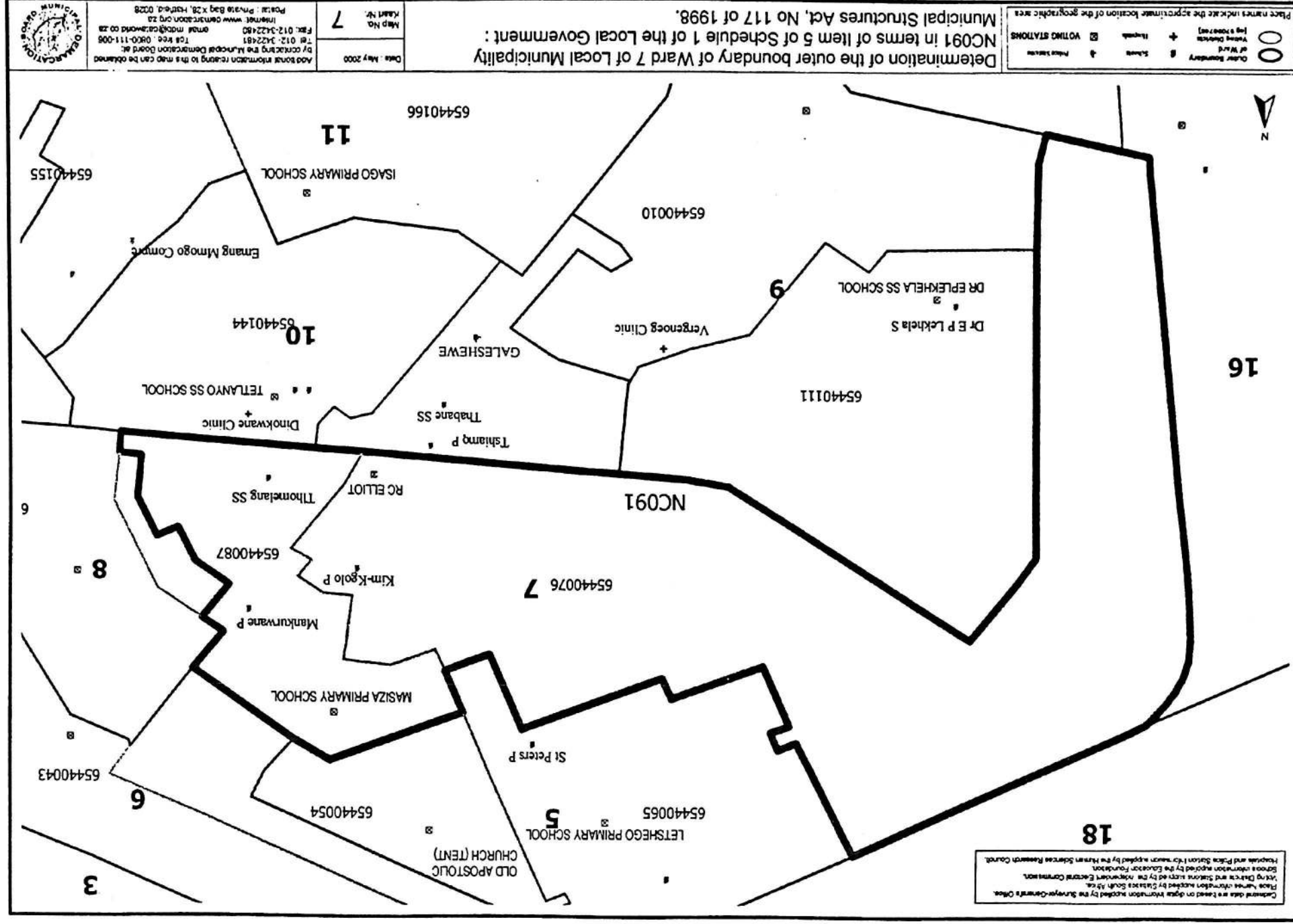


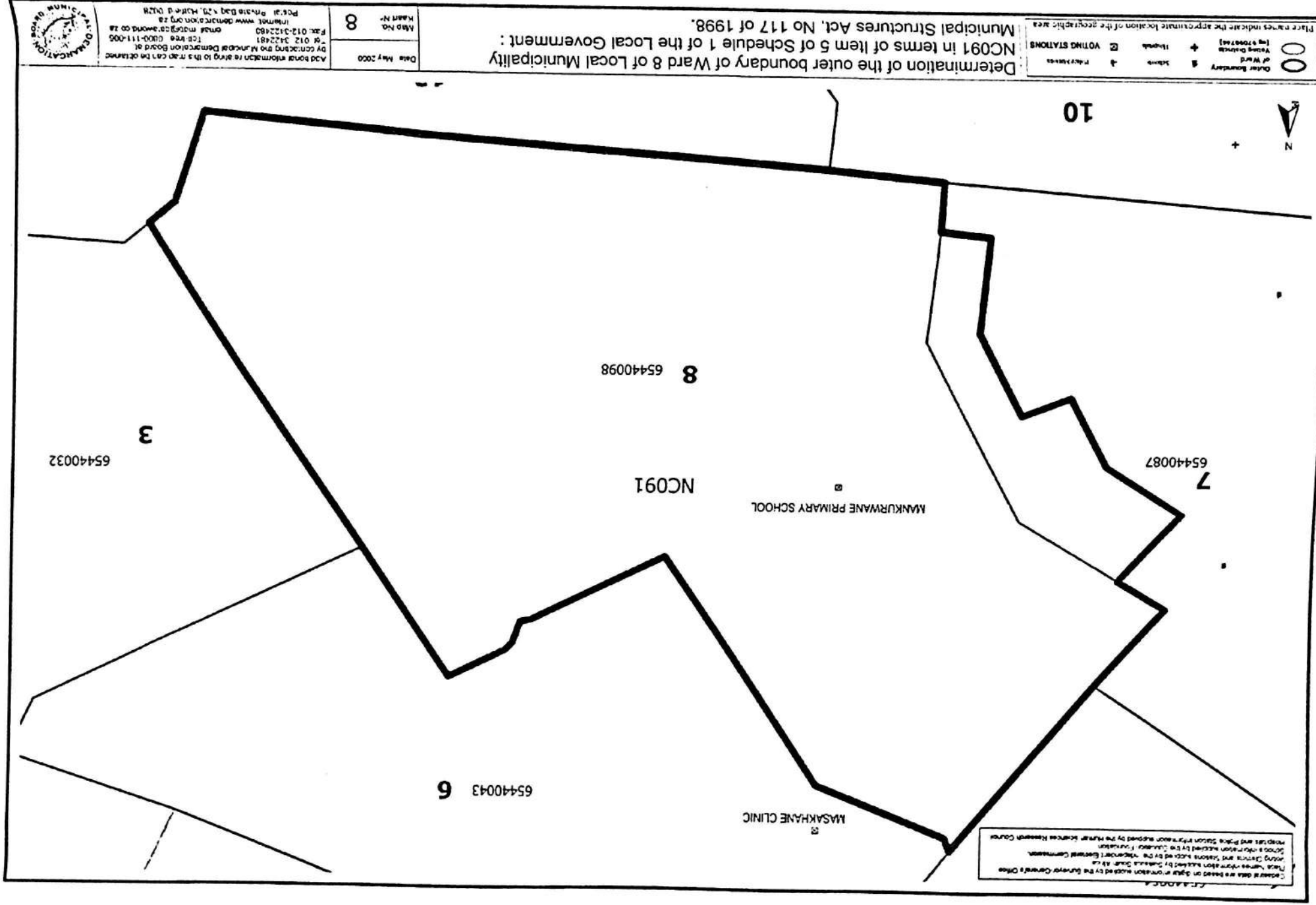


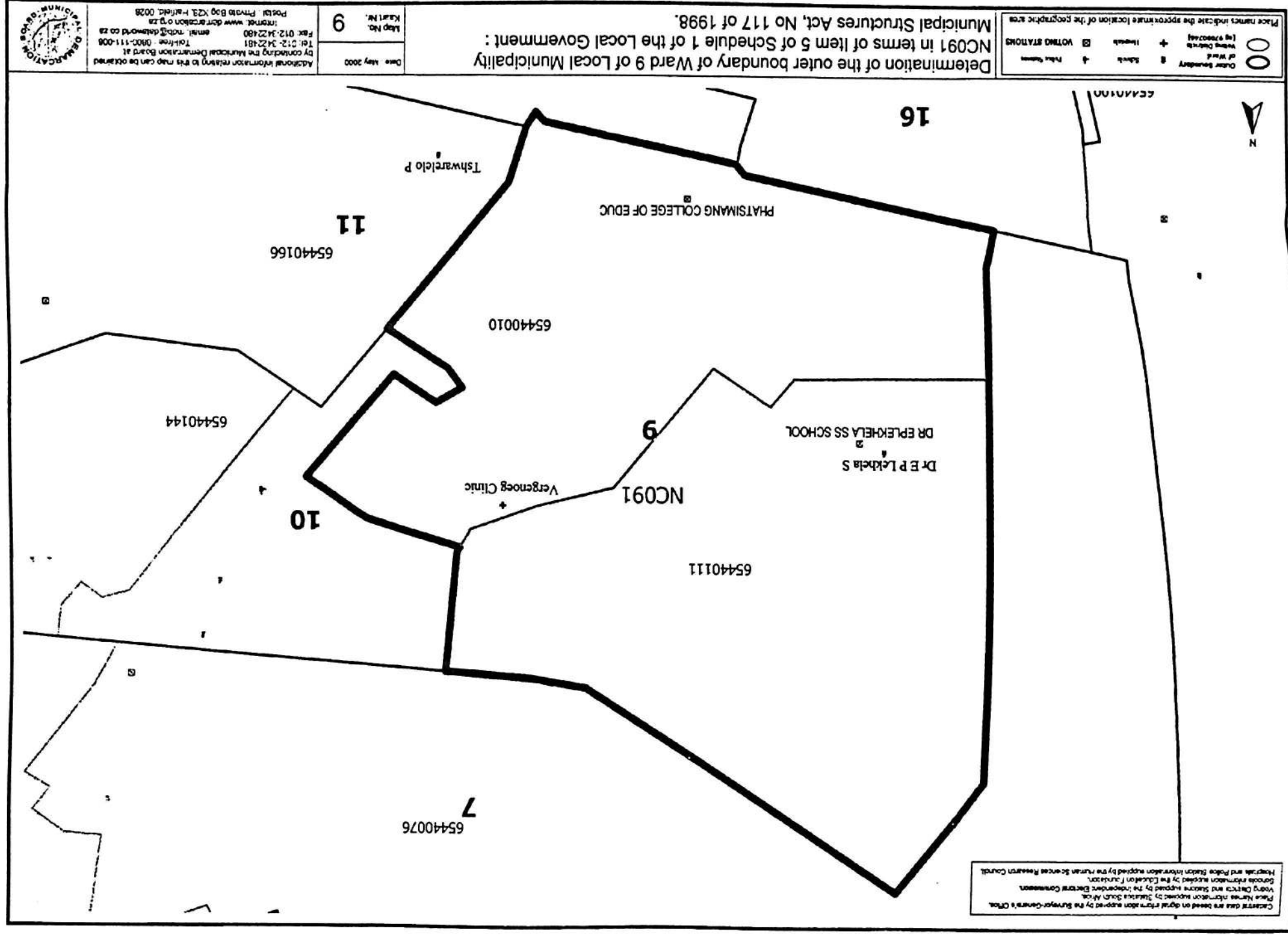


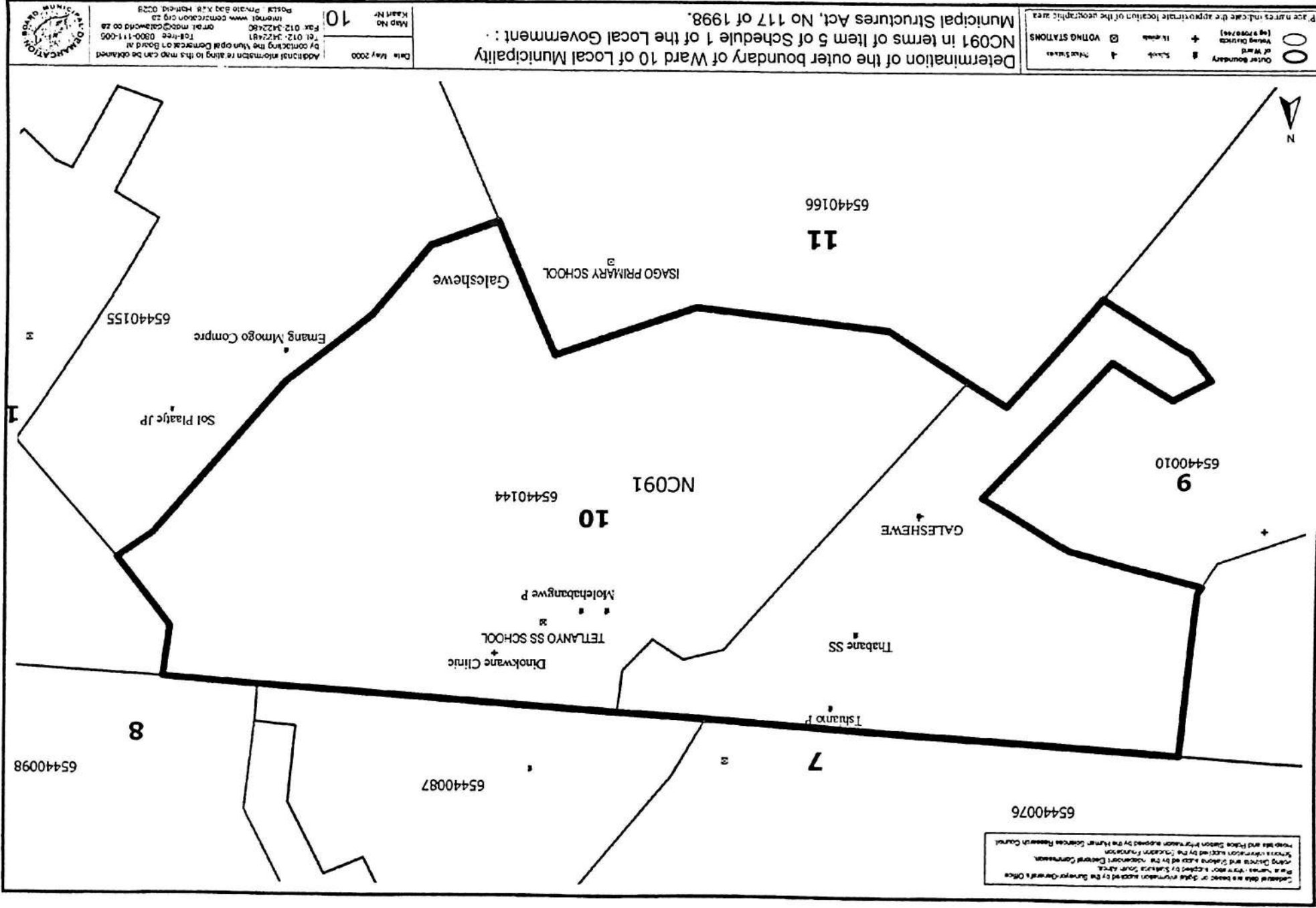


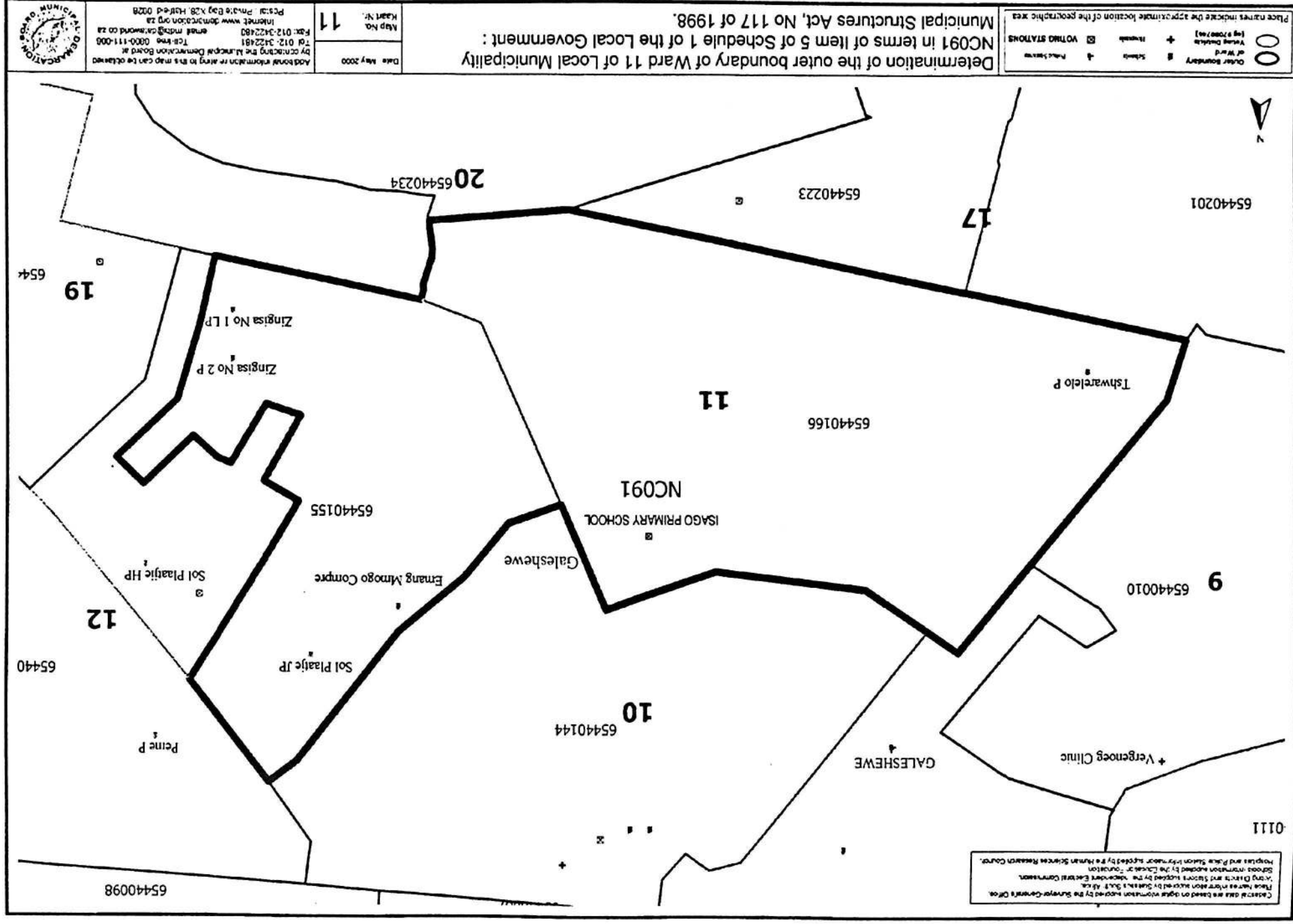


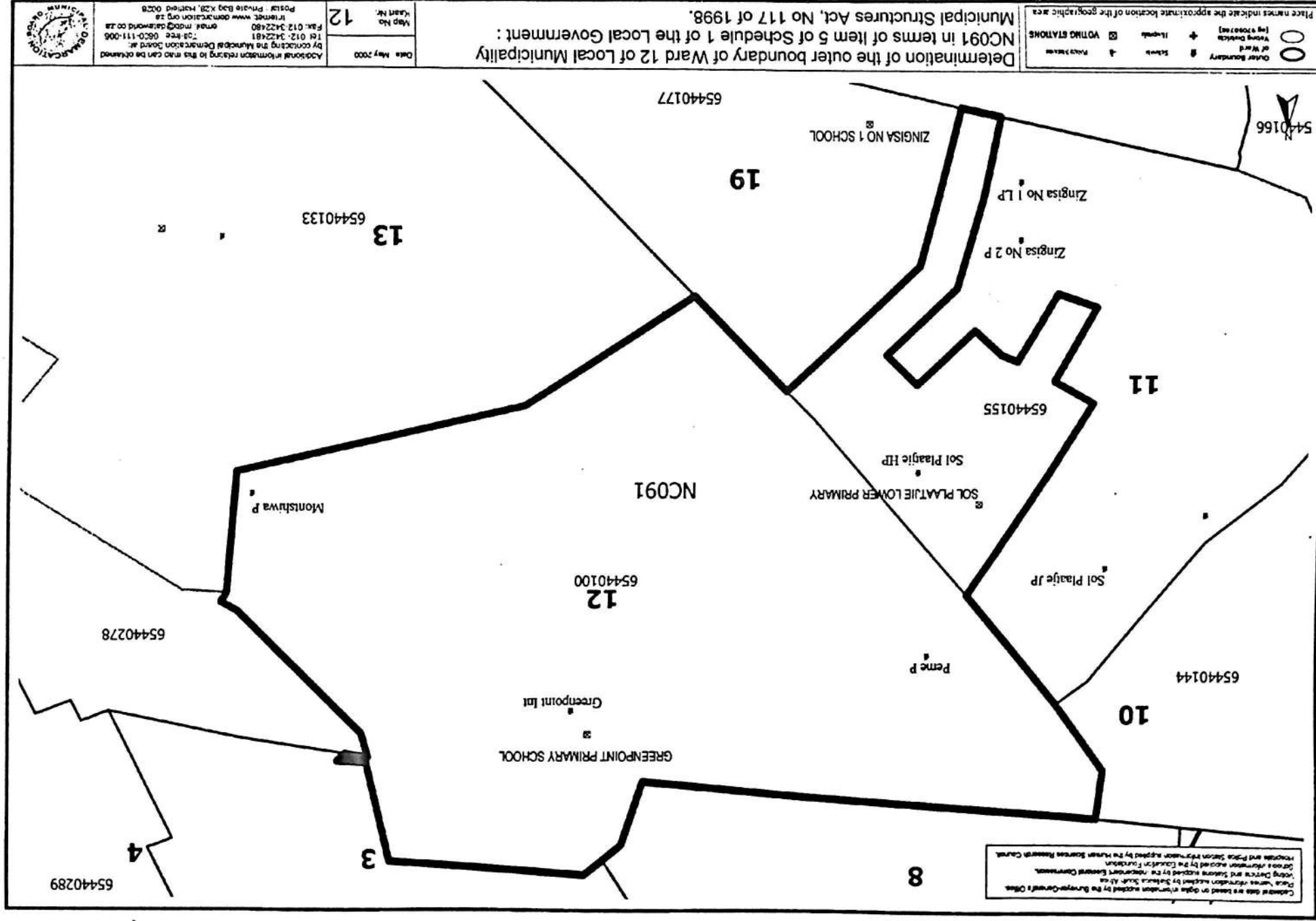




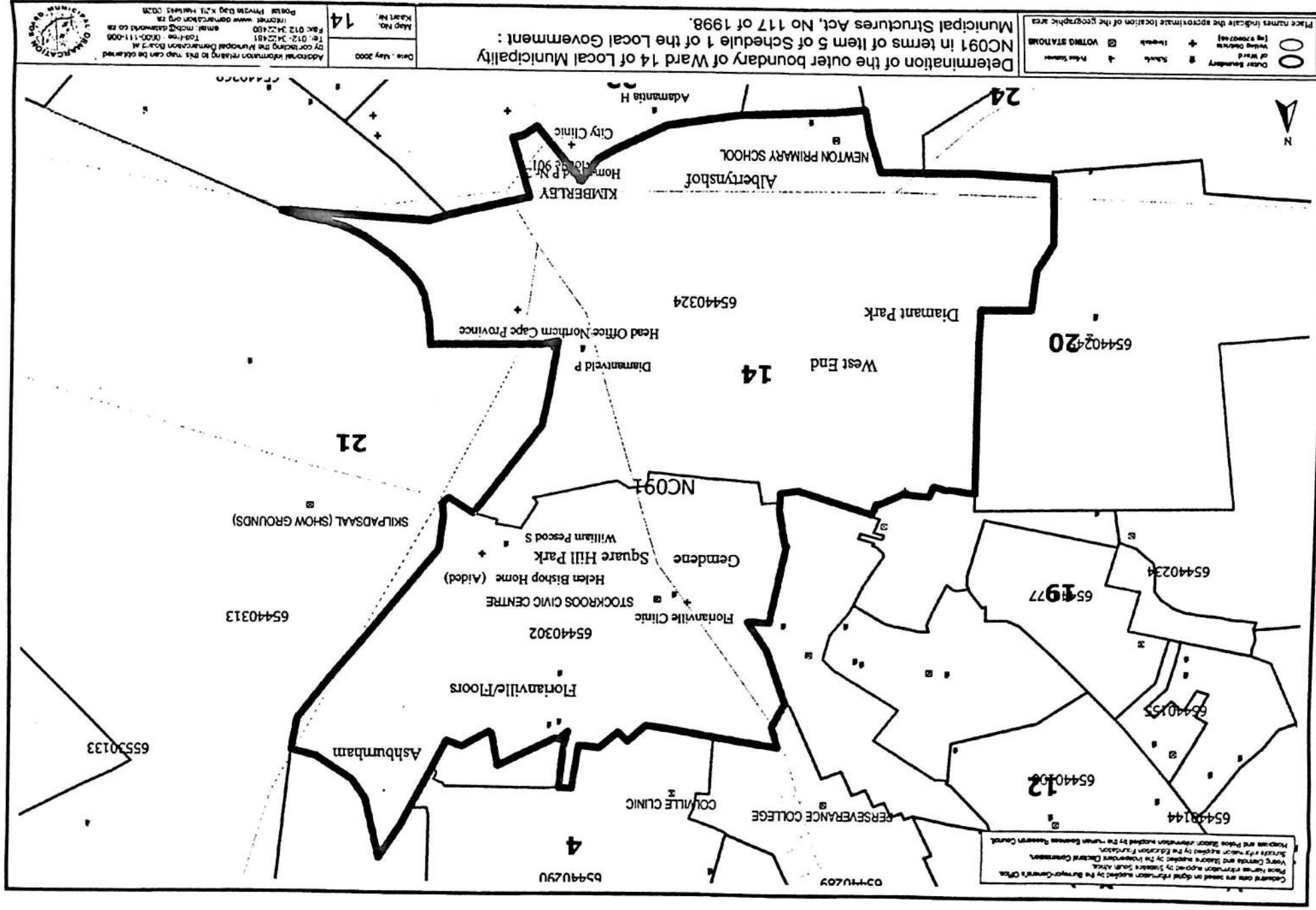


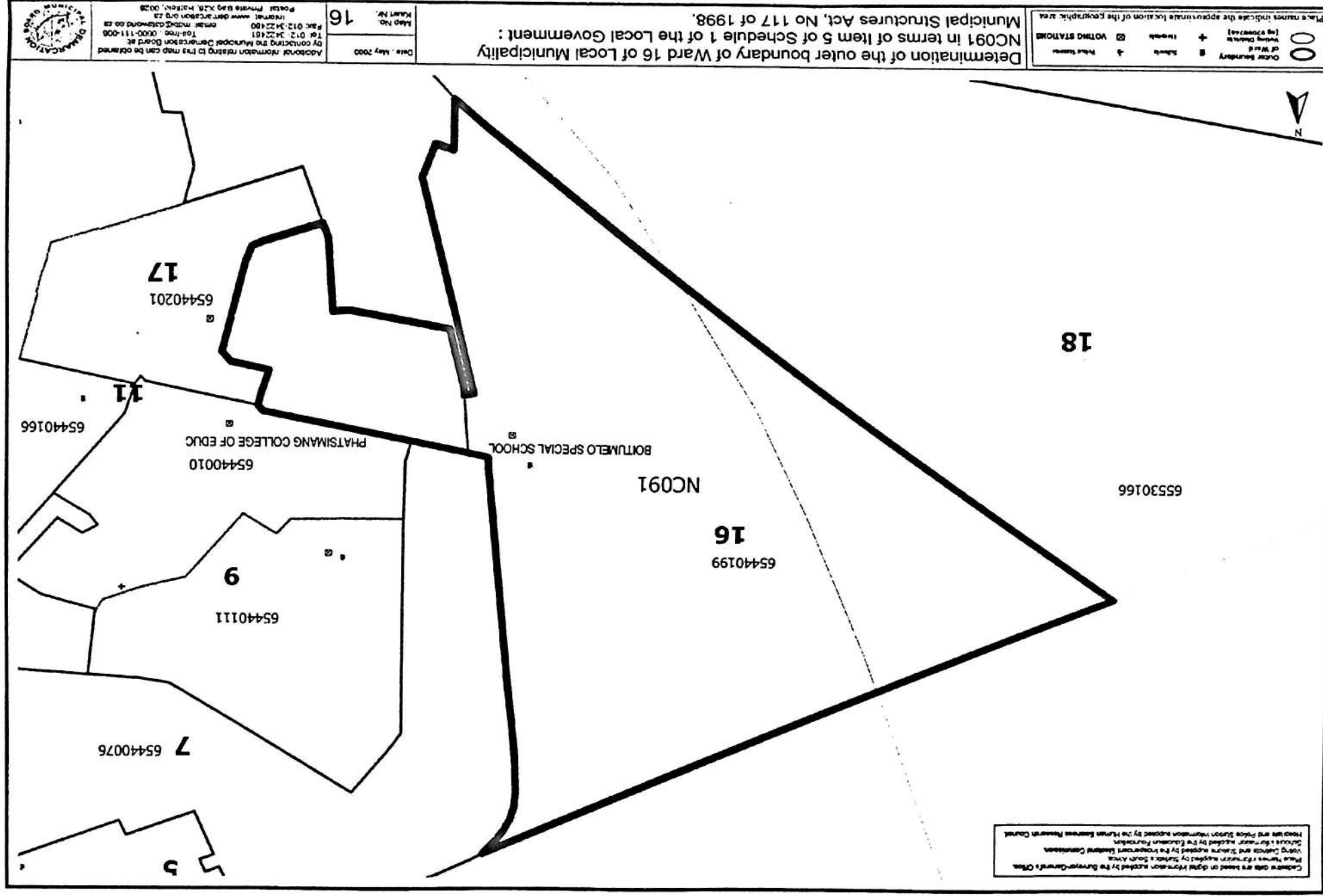


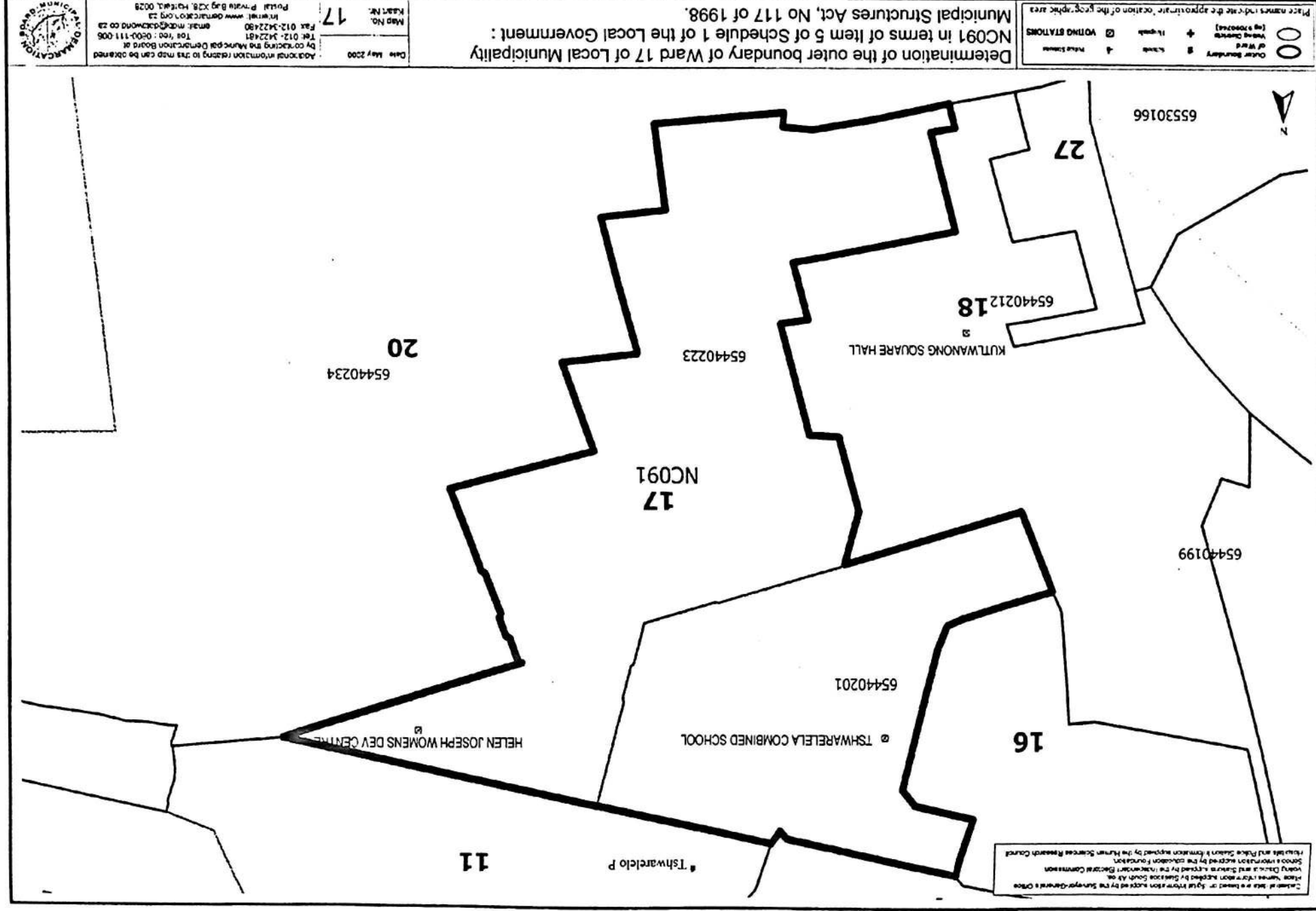




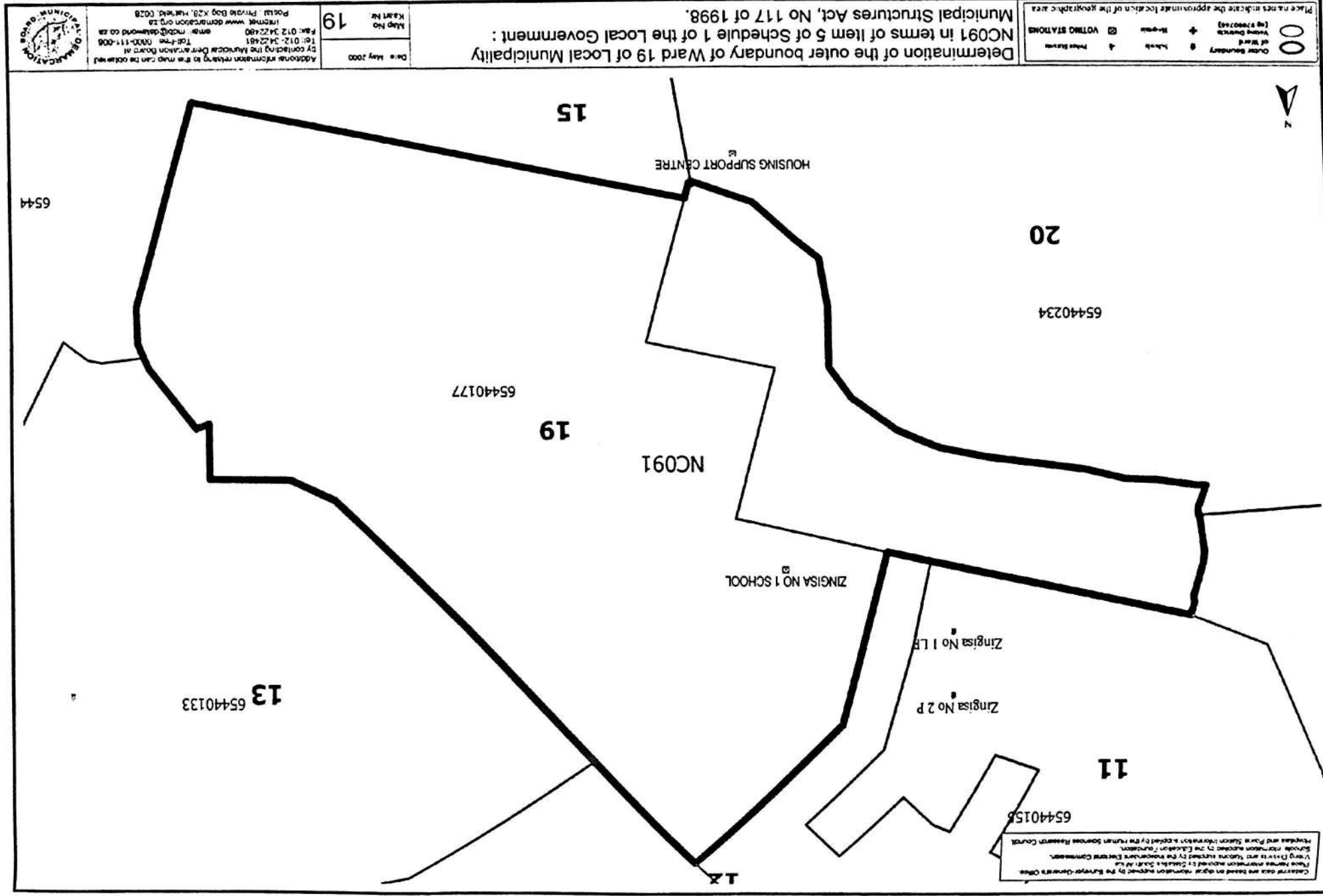


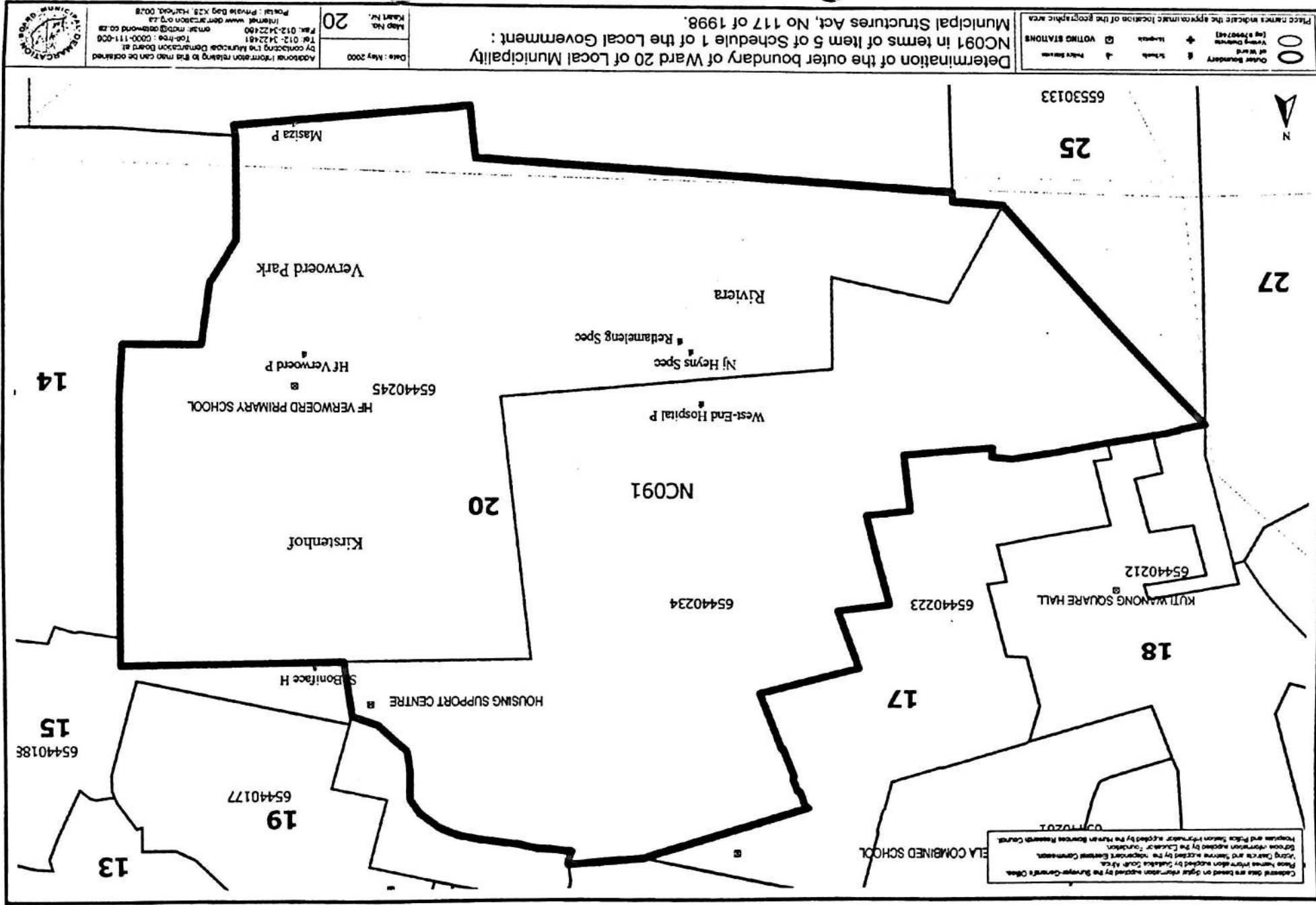


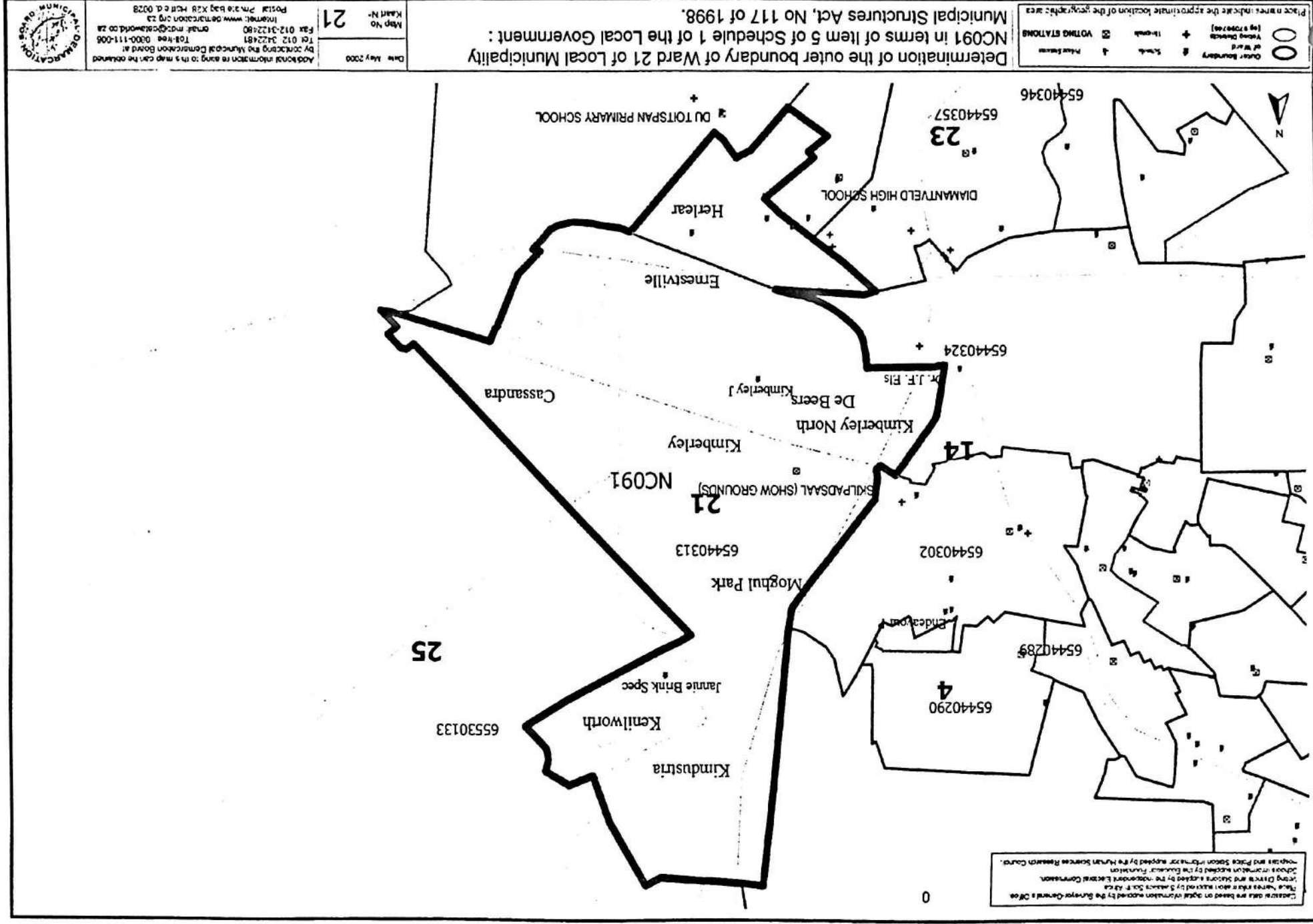




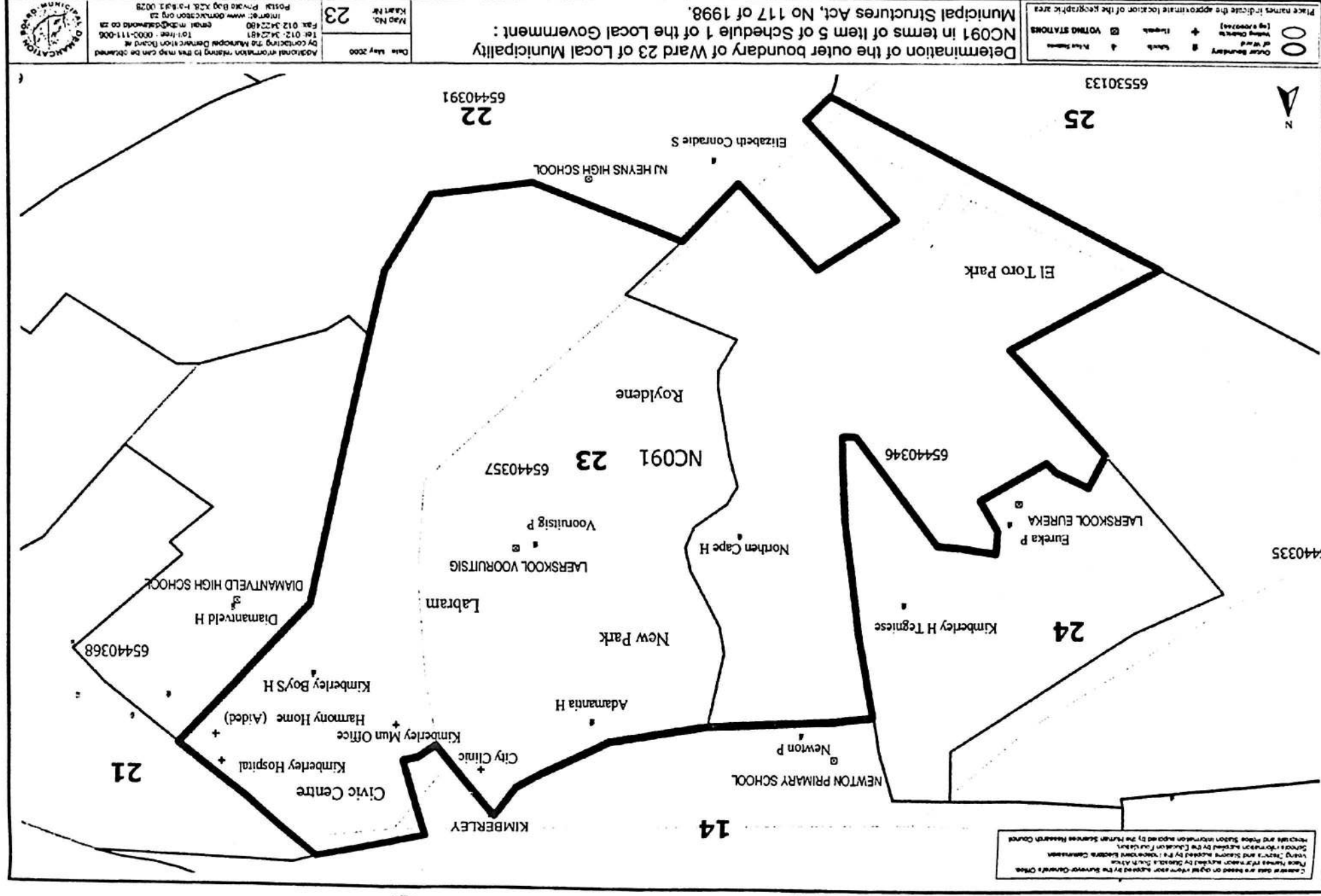


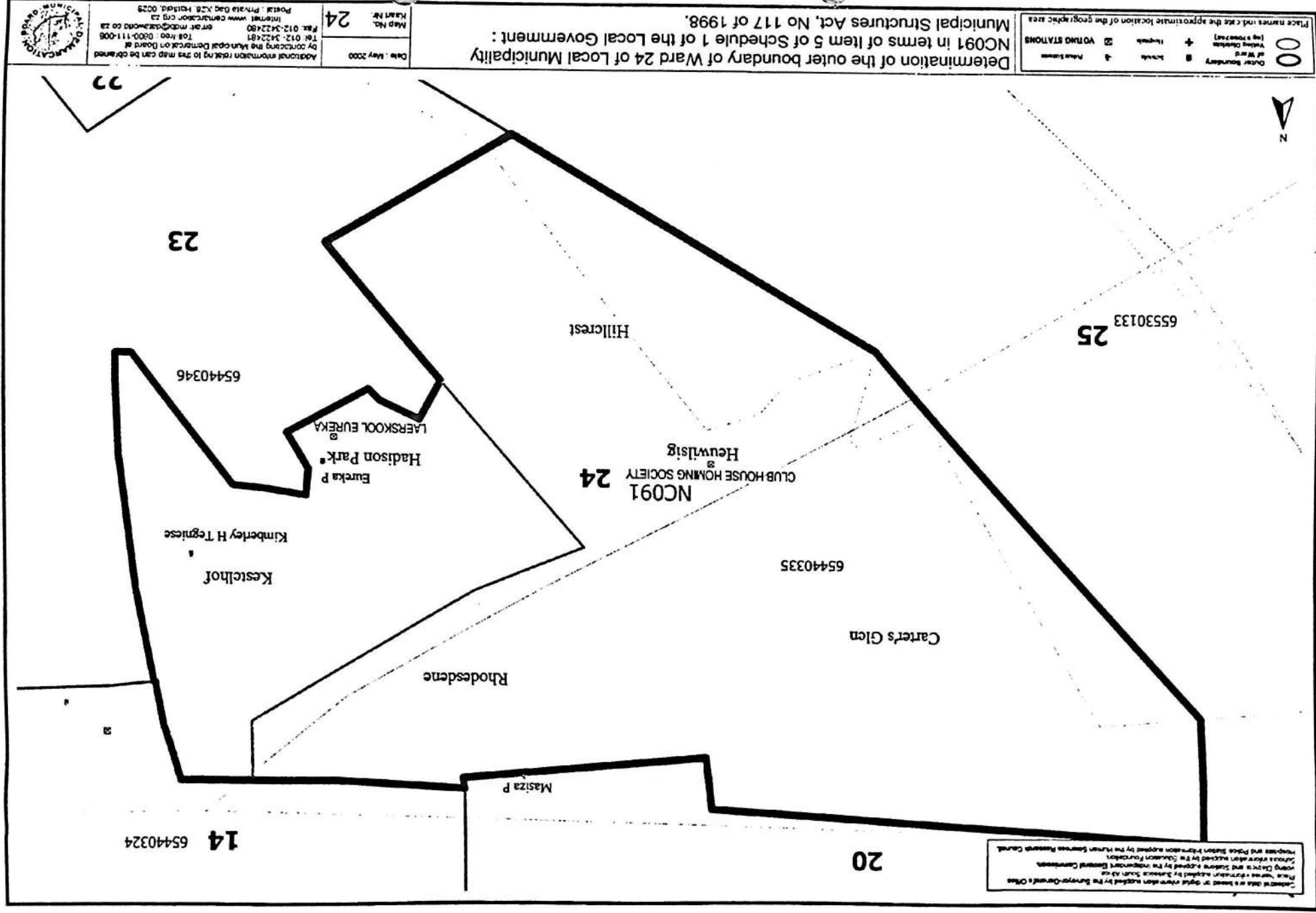


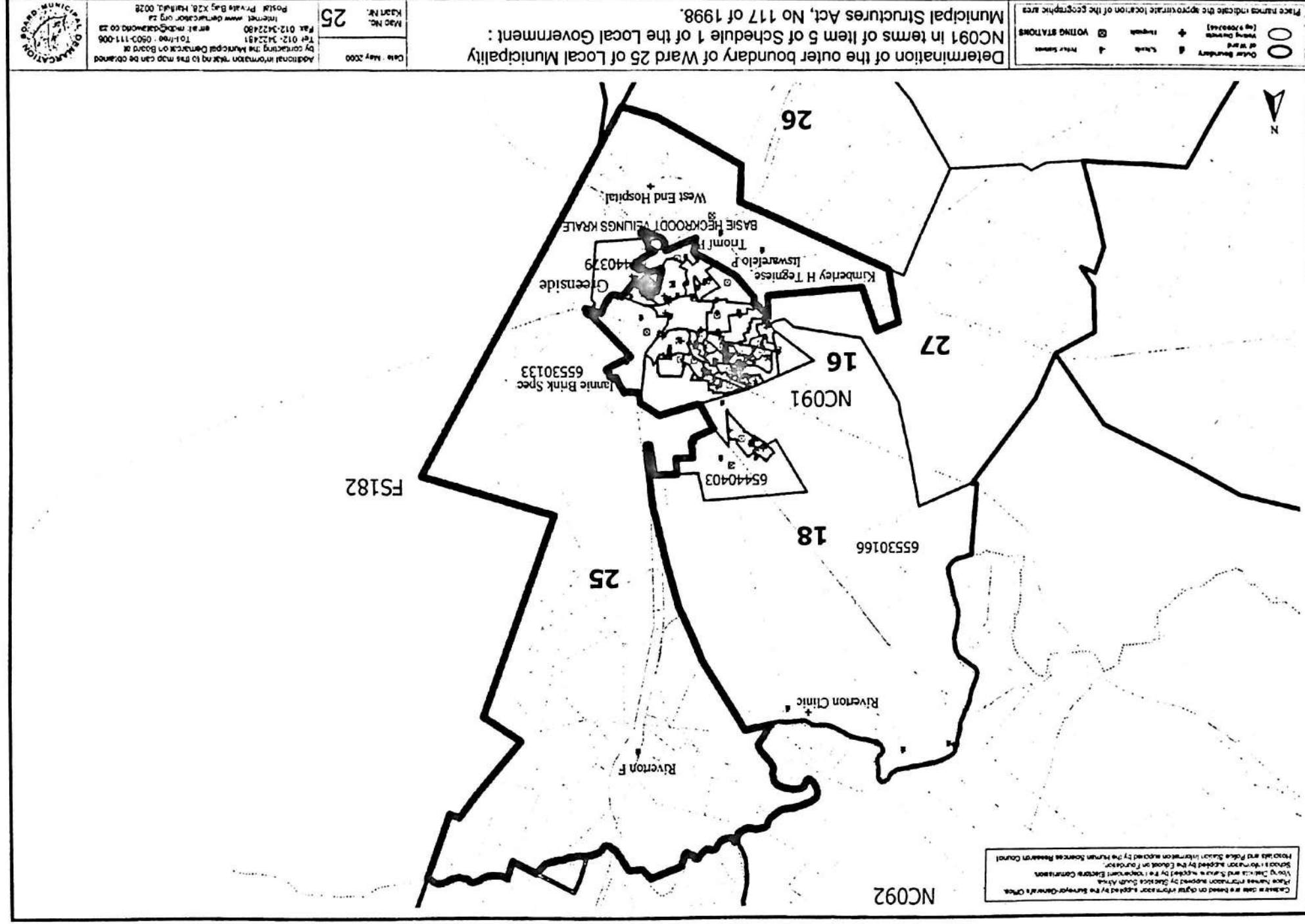




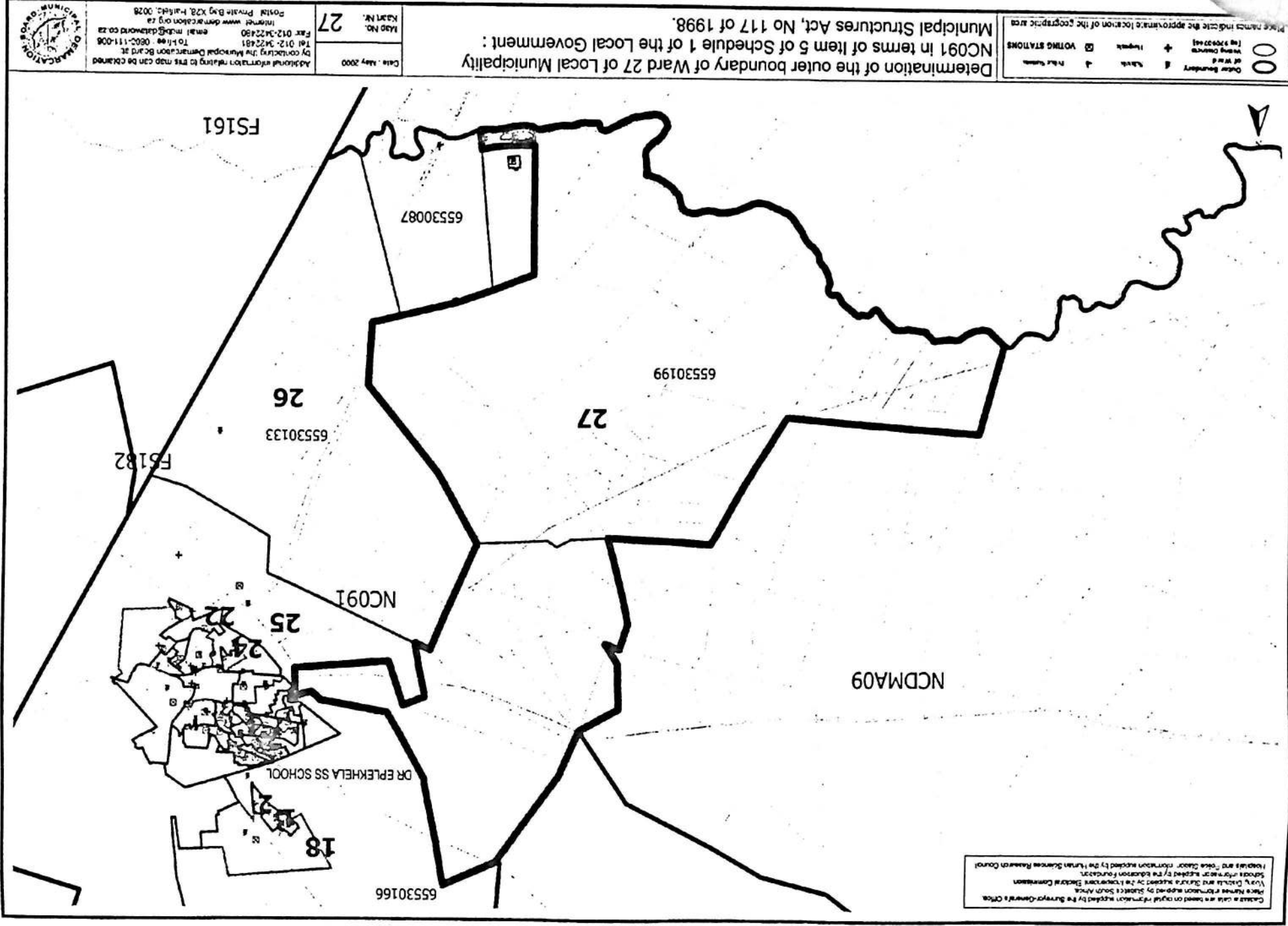












Printed by and obtainable from the Government Printer, Bosman Street, Private Bag X85, Pretoria, 0001. Tel: (012) 334-4507, 334-4511, 334-4509, 334-4515
Also available at the Provincial Legislature: Northern Cape, Private Bag X5066, Provincial Building, Chapel Street, Kimberley, 8300.
Tel. (direct line): (053) 830-9041 or (053) 830-9222. Fax: (053) 833-1605

Gedruk deur en verkrygbaar by die Staatsdrukker, Bosmanstraat, Private Bag X85, Pretoria, 0001. Tel: (012) 334-4507, 334-4511, 334-4509, 334-4515
Ook verkrygbaar by die Provinsiale Wetgewer: Noord-Kaap, Private Bag X5066, Provinsiale Gebou, Chapelsstraat, Kimberley, 8300.
Tel. (direkte lyn): (053) 830-9041 or (053) 830-9222. Faks: (053) 833-1605