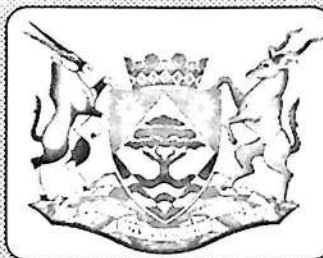


PROVINCE OF THE NORTHERN CAPE

PROFENSI YA KAPA-BOKONE



DIE PROVINSIE NOORD-KAAP

IPHONDO LOMNTLA-KAPA

Provincial Gazette
Kasete ya Profensi

iGazethi YePhondo
Provinsiale Koerant

(Registered as a newspaper) (As 'n nuusblad geregistreer)

Selling Price • Verkoopprys: R1,50
Other countries • Buitelands: R1,95

Vol. 7

KIMBERLEY, 27 MARCH 2000
MAART

No. 449

Which includes / Waarby ingesluit is—

A

PROCLAMATIONS
PREMIER'S NOTICES
OFFICIAL NOTICES
GENERAL NOTICES

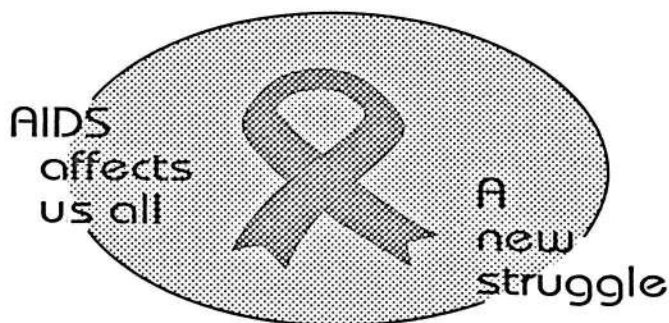
PROKLAMASIES
PREMIERSKENNISGEWINGS
OFFISIËLE KENNISGEWINGS
ALGEMENE KENNISGEWINGS

B

MUNICIPAL NOTICES
TENDERS

MUNISIPALE KENNISGEWINGS
TENDERS

We all have the power to prevent AIDS



Prevention is the cure

**AIDS
HELPLINE**

0800 012 322

DEPARTMENT OF HEALTH

CONTENTS • INHOUD

| No. | | Page No. | Gazette No. |
|---|--|-------------|----------------|
| GENERAL NOTICE • ALGEMENE KENNISGEWING | | | |
| 16 | Local Road Transportation Board: Application for public road carrier permits | 3 | 449 |
| 16 | Plaaslike Padvervoerraad: Aansoeke om openbare padvervoerpermitte..... | 3 | 449 |
| MUNICIPAL NOTICES • MUNISIPALE KENNISGEWINGS | | | |
| 20 | Municipal Ordinance (20/1974): Port Nolloth Municipality: Closure: Portion of open space: Erf 1118, Port Nolloth..... | 4 | 449 |
| 20 | Munisipale Ordonnansie (20/1974): Munisipaliteit Port Nolloth: Sluiting: Gedeelte van openbare plek: Erf 118, Port Nolloth | 5 | 449 |
| 21 | Municipal Ordinance (20/1974): Philipstown Municipality: Closure of portion of street: Hill Street north of Erf 830, Philipstown Extension 2 | 5 | 449 |
| 21 | Munisipale Ordonnansie (20/1974): Philipstown Munisipaliteit: Sluiting van gedeelte van straat: Hillstraat, noord van Erf 830, Philipstown-uitbreiding 2 | 5 | 449 |
| 22 | Municipal Ordinance (20/1974): De Aar Municipality: Closure: Erf 622, De Aar | 5 | 449 |
| 22 | Munisipale Ordonnansie (20/1974): Munisipaliteit De Aar: Sluiting: Erf 622, De Aar..... | 6 | 449 |

GENERAL NOTICE • ALGEMENE KENNISGEWING

NOTICE 16 OF 2000

APPLICATIONS FOR PUBLIC ROAD CARRIER PERMITS

Address to which representations must be submitted: The Secretary, Local Road Transportation Board, Private Bag X5019, Kimberley, 8300, and the respective applicant.

Full particulars in respect of each application are open to inspection at the Local Road Transportation Boards Office, New Public Offices, c/o Knight and Stead Streets, 9th Floor, Room 9.11, Kimberley, 8301.

KENNISGEWING 16 VAN 2000

AANSOEKE OM OPENBARE PADVERVOERPERMITTE

Adres waarheen vertoë gerig moet word: Die Sekretaris, Plaaslike Padvervoerraad, Privaatsak X5019, Kimberley, 8300, en die betrokke Applikant.

Volle besonderhede ten opsigte van elke aansoek lê ter insae by die Plaaslike Padvervoerraad se Kantoor, Nuwe Publieke Kantore, h/v Knight- en Steadstraat, 9de Vloer, Kamer 9.11, Kimberley, 8301.

OP.309960. (2) Isaks K ID No 6406165217087. (3) Distrik: Namakwaland. Posadres: Posbus 1153, Kakamas, Kakamas, 8870 p/a Moller Zurich Ing Posbus 9, Upington, 8801. (4) Nuwe aansoek—BDX 759 NC. (5) 1 x 10 passasiers. (6) Die vervoer van ander. (7) Magtiging: Mede werkers. Vanaf Aggenys oor Pofadder, Alheit, Kakamas, Keimoes, Upington en Olifantshoek na Kuruman op Vrydae na werk en terug vanaf Kuruman oor dieselfde roete na Aggenys op Sondag.

OP.309963. (2) Tsela M ID No 6210145069083 (3) Distrik: Namakwaland. Posadres: Posbus 188, Alexanderbaai, 8290. (4) Nuwe aansoek/voertuig aangekoop te word. (5) 1 x 15 passasiers. (6) Die vervoer van taxi passasiers. (7) Magtiging: (i) Plaaslik in Alexanderbaai. (ii) Vanaf Alexanderbaai na Beauvillon, Sanddrif, Kuboes en Reuning en terug na Alexanderbaai. (iii) Vanaf Alexanderbaai na Port Nolloth, Steinkopf, Springbok, Garies, Kakamas en Upington en terug na Alexanderbaai.

OP.309968. (2) Cader A ID No 71033153667081. (3) District: Kimberley. Postal address: 5 Maritz Street, West End, Kimberley, 8301. (4) Change of route—BCT 044 NC. (5) 1 x 14 passengers. (6) The conveyance of taxi passengers. (7) Authority:

Existing authority: From approved City Taxi Rank, Kimberley to Galeshewe via: Pniel Road, Tyson Road, Morgan Road, Moshoeshoe Street, Matopo Street, Montshiwa Road, Dingaan Street, John Daka Street, Dinatla Drive, Ramatsela Street, Nobengula Street, Matanzima Street, Sediti Street, Magoda Street, Stamper Street, Tshweni Street, Adam Nomakola Street, Seochoareng Street and Hulana Street and return to approved City Taxi Rank, Kimberley.

Subject to the following conditions: (a) The vehicle must be registered in the name of the permit holder. (b) The holder of this permit is prohibited from entering in to any agreement whereby another party is permitted to undertake road transportation for own gain under authority of this permit.

Amended route:

1. From Municipal approved taxi rank, Craven Street/Bultfontein Road, Kimberley to Galeshewe, Kimberley via Pniel Road, North Circular, Findlayson Road, John Daka Road, Kagisho, Phomolong, Peter Mokaba, Phutanang, Club 3000, Club 2000, Nobengula Street, Magoda Street, Dingaan Street, Montshiwa Road, Moshoeshoe Street, Royal Street, Tyson Road, Galeshewe Road, Hulana Street, Seochoareng Street, Ramatsela Street, Dinatla Drive, Sediti Street and President Mangope Street and back to Municipal approved Taxi Rank, Craven Street/Bultfontein Road, Kimberley;

2. From Municipal approved Taxi Rank, Craven Street/Bultfontein Road, Kimberley to Galeshewe, Kimberley via: Barkly Road, Seleke Street, Tshweni Street, Stamper Street, Adam Nomakola Street, Madalane Street, Magashula Street, Nyathi Highway, kwaNobantu, White City, Lang Street, Nontlhantla Street, Matopo Street, Morgan Road, Royal Street, Tyson Road and back to approved Municipal Taxi Rank, Craven Street/Bultfontein Road, Kimberley.

Subject to the following conditions:

(a) The vehicle must be registered in the name of the permit holder. (b) The holder of this permit is prohibited from entering in to any agreement whereby another party is permitted to undertake road transportation for own gain under authority of this permit.

OP.309972. (2) Labuschagne JC ID No 4405015043083. (3) Distrik: Postmasburg. Posadres: Posbus 715, Postmasburg, Postmasburg, 8420. (4) Wysiging van tariewe—CEV 12181. (5) 1 x 49 passasiers. (6) Die vervoer van persone oor 'n bepaalde busroete. (7) Magtiging: *Bestaande roete:* Vanaf dorp, Postmasburg na Boichoko Woonbuurt, Postmasburg en terug na dorp, Postmasburg (totale roete afstand 4 km). *Bestaande tarief:* R1,00 per enkel rit. *Gewysigde verlaagde tarief:* 70C per enkel rit. *Tydtafel:* Soos bestaande goedgekeurde tydtafel.

OP.309973. (2) Labuschagne JC ID No 4405015043083. (3) Distrik: Postmasburg. Posadres: Posbus 715, Postmasburg, Postmasburg, 8420. (4) Wysiging van tydtafel/tariewe—BDL936NC. (5) 1 x 65 passasiers. (6) Die vervoer van persone oor 'n bepaalde busroete. (7) Magtiging: *Bestaande roete*: Passasiers en hul persoonlike besittings: Vanaf Buserminus op hoek van Hospitaalstraat, Postmasburg en Sishenpad met Sishenpad langs tot oor treinbrug dan regs in Pleinstraat in woonbuurt Postdene, Postmasburg en terug oor dieselfde roete (roete afstand—8 km). *Bestaande tariewe*: 40C (ongeaag stop) per enkelrit. *Gewysigde tarief*: 80C per enkelrit. Die voorgestelde gewysigde tydtafel is ter insae in die kantore van die Plaaslike Padvervoerraad, Nuwe Publieke Kantore, h/v Knight- en Steadstraat, 9de Vloer, Kamer 9.11, Kimberley.

OP.309974. (2) Labuschagne JC ID No 4405015043083. (3) Distrik: Postmasburg. Posadres: Posbus 715, Postmasburg, Postmasburg, 8420. (4) Wysiging van tydtafel/tariewe—BCM953NC. (5) 1 x 60 passasiers. (6) Die vervoer van persone oor 'n bepaalde busroete. (7) Magtiging: *Bestaande roete*: Passasiers en hul persoonlike besittings: Vanaf buserminus op hoek van Hospitaalstraat, Postmasburg en Sishenpad met Sishenpad langs tot oor treinbrug en regs in Pleinstraat in woonbuurt Postdene, Postmasburg en terug oor dieselfde roete. (Roete afstand—8 km). *Bestaande tariewe*: 40C (ongeaag stop) per enkelrit. *Gewysigde tarief*: 80c per enkelrit. Die voorgestelde gewysigde tydtafel is ter insae in die kantore van die Plaaslike Padvervoerraad, Nuwe Publieke Kantore, h/v Knight- en Steadstraat, 9de Vloer, Kamer 9.11, Kimberley.

OP.309975. (2) Labuschagne JC ID No 4405015043083. (3) Distrik: Postmasburg. Posadres: Posbus 715, Postmasburg, Postmasburg, 8420. (4) Wysiging van tydtafel/tariewe—BCL599NC. (5) 1 x 60 passasiers. (6) Die vervoer van persone oor 'n bepaalde busroete. (7) Magtiging: *Bestaande roete*: Passasiers en hul persoonlike besittings: Vanaf buserminus op hoek van Hospitaalstraat, Postmasburg en Sishenpad met Sishenpad langs tot oor treinbrug dan regs in Pleinstraat in woonbuurt Postdene, Postmasburg en terug oor dieselfde roete. (Roeteafstand—8 km). *Bestaande tariewe*: 40C (ongeaag stop) per enkelrit. *Gewysigde tarief*: 80C per enkel rit. Die voorgestelde gewysigde tydtafel is ter insae in die kantore van die Plaaslike Padvervoerraad, Nuwe Publieke Kantore, h/v Knight- en Steadstraat, 9de Vloer, Kamer 9.11, Kimberley.

OP.309976. (2) Labuschagne JC ID No 4405015043083. (3) Distrik: Postmasburg. Posadres: Posbus 715, Postmasburg, Postmasburg, 8420. (4) Wysiging van tariewe—CEV 7370. (5) 1 x 50 passasiers. (6) Die vervoer van persone oor 'n bepaalde busroete. (7) Magtiging: *Bestaande roete*: Vanaf dorp, Postmasburg na Boichoko Woonbuurt, Postmasburg en terug na dorp, Postmasburg (totale roete afstand 4 km). *Bestaande tarief*: R1,00 per enkel rit. *Gewysigde verlaagde tarief*: 70C per enkel rit. *Tydtabel*: Soos bestaande goedgekeurde tydtafel.

OP.309977. (2) Labuschagne JC ID No 4405015043083. (3) Distrik: Postmasburg. Posadres: Posbus 715, Postmasburg, Postmasburg, 8420. (4) Wysiging van tariewe—CEV 17335. (5) 1 x 50 passasiers. (6) Die vervoer van persone oor 'n bepaalde busroete. (7) Magtiging: *Bestaande roete*: Vanaf dorp, Postmasburg na Boichoko Woonbuurt, Postmasburg en terug na dorp, Postmasburg (totale roete afstand 4 km). *Bestaande tarief*: R1,00 per enkel rit. *Gewysigde verlaagde tarief*: 70C per enkel rit. *Tydtabel*: Soos bestaande goedgekeurde tydtafel.

OP.309978. (2) Labuschagne JC ID No 4405015043083. (3) Distrik: Postmasburg. Posadres: Posbus 715, Postmasburg, Postmasburg, 8420. (4) Wysiging van tariewe—CEV 10739. (5) 1 x 50 passasiers. (6) Die vervoer van persone oor 'n bepaalde busroete. (7) Magtiging: *Bestaande roete*: Vanaf dorp, Postmasburg na Boichoko Woonbuurt, Postmasburg en terug na dorp, Postmasburg (totale roete afstand 4 km). *Bestaande tarief*: R1,00 per enkel rit. *Gewysigde verlaagde tarief*: 70c per enkel rit. *Tydtabel*: Soos bestaande goedgekeurde tydtafel.

OP.309980. (2) Laerskool Newton ID No 5906215092084. (2) Distrik: Kimberley. Posadres: Posbus 110231, Hadison Park, Hadison Park, 8306. (4) Nuwe aansoek—BBM 212 NC/BCZ 094 NC. (5) 2 x 26 passasiers. (6) Die vervoer van ander. (7) Magtiging: Toeriste georganiseer deur Rovos Rail Treine wat ongeveer drie ure in Kimberley vertoef. (i) Vanaf Rovos Rail Trein te Kimberley Spoorwegstasie na Kimberley Klub, Du Toitspanweg, Kimberley. (ii) Vanaf Kimberley Klub, Du Toitspanweg, Kimberley na Kimberley Oopmyn. (iii) Vanaf Kimberley Oopmyn terug na Rovos Rail Trein te Kimberley Spoorwegstasie.

MUNICIPAL NOTICES • MUNISIPALE KENNISGEWINGS

MUNICIPAL NOTICE 20

PORT NOLLOTH MUNICIPALITY

CLOSURE OF PORTION OF OPEN SPACE, ERF 1118, PORT NOLLOTH

Notice is hereby given of section 137(1) of Ordinance 20/1974 that Open Space, Erf 1118, Port Nolloth is now closed.

[Certificate Nr. S/264/59 (p. 343)]

Acting Chief Executive/Town Clerk

Municipality, P.O. Box 13, Port Nolloth, 8280

MUNISIPALE KENNISGEWING 20

MUNISIPALITEIT PORT NOLLOTH

SLUITING VAN GEDEELTE VAN OPENBARE PLEK, ERF 1118, PORT NOLLOTH

Kennis geskied hiermee ingevolge Artikel 137(1) van Ordonnansie 20/1974 dat 'n gedeelte van openbare plek, Erf 1118, Port Nolloth nou gesluit is.

[Sertifikaat No. S/264/59 (p. 343)]

Waarnemende Uitvoerende Hoof/Stadsklerk

Munisipaliteit, Posbus 13, Port Nolloth, 8280

MUNICIPAL NOTICE 21

NORTHERN CAPE PROVINCE

DEPARTMENT OF HOUSING AND LOCAL GOVERNMENT

MUNICIPAL ORDINANCE, 1974 (ORDINANCE 20 OF 1974): PHILIPSTOWN MUNICIPALITY: CLOSURE OF PORTION OF STREET

Notice is hereby given that the Municipality of Philipstown intends to close the following portion of street in terms of section 137 of the Municipal Ordinance, 1974 (Ordinance 20 of 1974):

—a portion, $\pm 1\,211\text{ m}^2$ in extent, of Hill Street, North of Erf 830, Philipstown Extension 2.

MUNISIPALE KENNISGEWING 21

NOORD-KAAP PROVINSIE

DEPARTEMENT VAN BEHUISING EN PLAASLIKE REGERING

MUNISIPALE ORDONNANSIE, 1974 (ORDONNANSIE 20 VAN 1974): PHILIPSTOWN MUNISIPALITEIT: SLUITING VAN GEDEELTE VAN STRAAT

Kennis geskied hiermee dat die Munisipaliteit van Philipstown van voorneme is om, ingevolge artikel 137 van die Munisipale Ordonnansie, 1974 (Ordonnansie 20 van 1974), die volgende gedeelte van 'n straat te sluit:

—'n gedeelte, groot $\pm 1\,211\text{ m}^2$, van Hillstraat noord van Erf 830, Philipstown, Uitbreiding 2.

MUNICIPAL NOTICE 22

MUNICIPAL NOTICE 9/2000

DE AAR MUNICIPALITY

TOWN PLANNING SCHEME: PROPOSED CLOSURE OF IMMOVABLE PROPERTY: ERF 622 (PUBLIC PLACE) SITUATED BETWEEN SCHREINER, ALEXANDER, ROSSOUW AND ALIDA STREETS WITHIN THE DE AAR MUNICIPAL JURISDICTION

Notice is given that the De Aar Municipality is of the intention to take undermentioned steps with immovable property, situated within the De Aar Municipal Area of Jurisdiction:

1. Closure of "Public Place" (Erf 622):

- 1.1 *Proposed closure procedure:* The permanent closure of the aforesaid "Public Place" in terms of provisions of section 137 of Municipal Ordinance, No. 20 of 1974, and Circular LG/PB48/1990 dated 16 November 1990.

Full particulars are obtainable from the undersigned during normal office hours (Monday to Friday) and objections if any against the proposal must be lodged in writing with the Chief Executive/Town Clerk on or before Friday, 7 April 2000.

(Notice Number 9/2000)

J. A. H. VAN DEN BERG, Chief Executive/Town Clerk

MUNISIPALE KENNISGEWING 22

MUNISIPALE KENNISGEWING 9/2000

MUNISIPALITEIT DE AAR

DORPSAANLEGSKEMA: VOORGESTELDE SLUITING VAN ONROERENDE EIENDOM: ERF 622 (OPENBARE PLEK) GELEË TUSSEN SCHREINER, ALEXANDER, ROSSOUW EN ALIDA STRATE, BINNE DE AAR SE MUNISIPALE REGSGEBIED

Kennis geskied dat die De Aar Munisipaliteit van voorneme is om die volgende aksies met onroerende eiendom geleë binne die Munisipale regsgebied van De Aar te neem.

1. Sluiting van "Openbare Plek" (Erf 622) De Aar:

- 1.1 *Voorgestelde sluitingsprosedure:* Die permanent sluiting van voorgenoemde "Openbare Plek" ingevolge die bepalings van Artikel 137 van Munisipale Ordonnansie No. 20 van 1974, en Omsendskrywe LG/PB48/1990 gedateer 16 November 1990.

Nadere besonderhede is vanaf die ondergetekende normale kantoorure (Maandag tot Vrydag) verkrygbaar en besware teen die voorstel, indien enige, moet aldaar skriftelik voor of op Vrydag, 7 April 2000, by die Uitvoerende Hoof/Stadsklerk ingedien word.

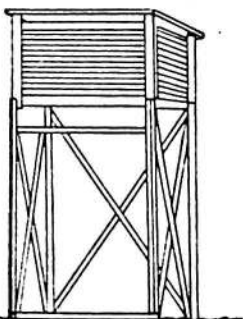
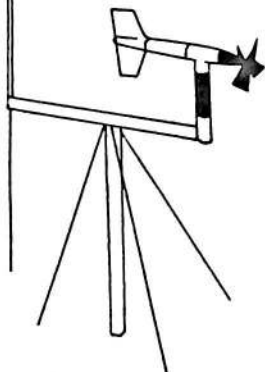
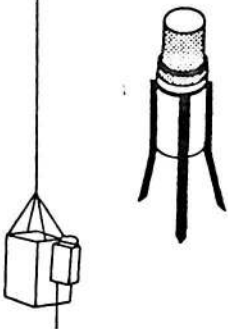
(Kennisgewing 9/2000)

J. A. H. VAN DEN BERG, Uitvoerende Hoof/Stadsklerk




Posbus 42, De Aar, 7000

Maart 2000

SA WEATHER BUREAU SA WEERBURO



**W
E
A
T
H
E
R
·
S
E
R
V
I
C
E
S
·
W
E
E
R
D
I
E
N
S
T
E**



Printed by and obtainable from the Government Printer, Bosman Street, Private Bag X85, Pretoria, 0001. Tel: (012) 334-4507, 334-4511, 334-4509, 334-4515
Also available at the Provincial Legislature: Northern Cape, Private Bag X5066, Provincial Building, Chapel Street, Kimberley, 8300.

Tel. (direct line): (053) 830-9041 or (053) 830-9222. Fax: (053) 833-1605

Gedruk deur en verkrygbaar by die Staatsdrukker, Bosmanstraat, Privaat Sak X85, Pretoria, 0001. Tel: (012) 334-4507, 334-4511, 334-4509, 334-4515
Ook verkrygbaar by die Provinsiale Wetgewer: Noord-Kaap, Privaat Sak X5066, Provinsiale Gebou, Chapelstraat, Kimberley, 8300.

Tel. (direkte lyn): (053) 830-9041 or (053) 830-9222. Faks: (053) 833-1605